

Miguel Sopas de Melo Bandeira

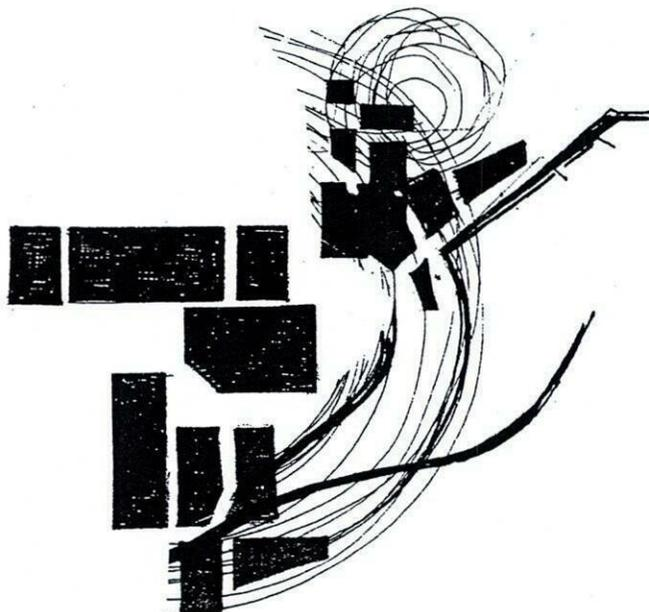
O ESPAÇO URBANO DE BRAGA

obras públicas, urbanismo e planeamento
(1790-1974)

- A cidade dos finais do *Antigo Regime* ao advento da *II República* -

III VOLUME

(Anexos)



Braga - 2001
Instituto de Ciências Sociais
Universidade do Minho

Motivo da capa: Escultor Luis Melo Bandeira

O presente volume, sendo constituído em exclusivo por *anexos* de expressão sobretudo visual, não pretende cobrir a densidade e a diversidade dos documentos que foram consultados ao longo de todo o processo de investigação. Trata-se somente de ilustrar os principais espécimes cartográficos e iconográficos que consideramos essenciais para a leitura do próprio texto.

Assim, as nossas prioridades recaíram em todos os elementos considerados necessários à leitura e referenciação do espaço urbano de Braga no correr do período mediado entre os anos de 1790 e 1974. Daí que, o elenco documental agora apresentado, pretenda sustentar os enquadramentos visuais elementares, imprescindíveis não só a todos aqueles que estão menos familiarizados com a toponímia bracarense, mas também aos que desconhecendo os parâmetros fundamentais da evolução do processo urbano, possam facilmente confrontar a transformação da cidade de Braga com a realidade presente. Neste sentido, tanto privilegiámos a divulgação das principais expressões cartográficas no plano da produção institucional, como incluímos o domínio temático desenvolvido no âmbito do próprio processo de investigação. Sempre que se afigurou necessário sustentar a compreensão e a análise do processo de produção urbana procurámos testemunhar os factos com os exemplos mais significativos ao nível das *grandes escalas*; da fotografia, dos exemplares iconográficos mais relevantes e ainda de tabelas úteis à compreensão do texto.

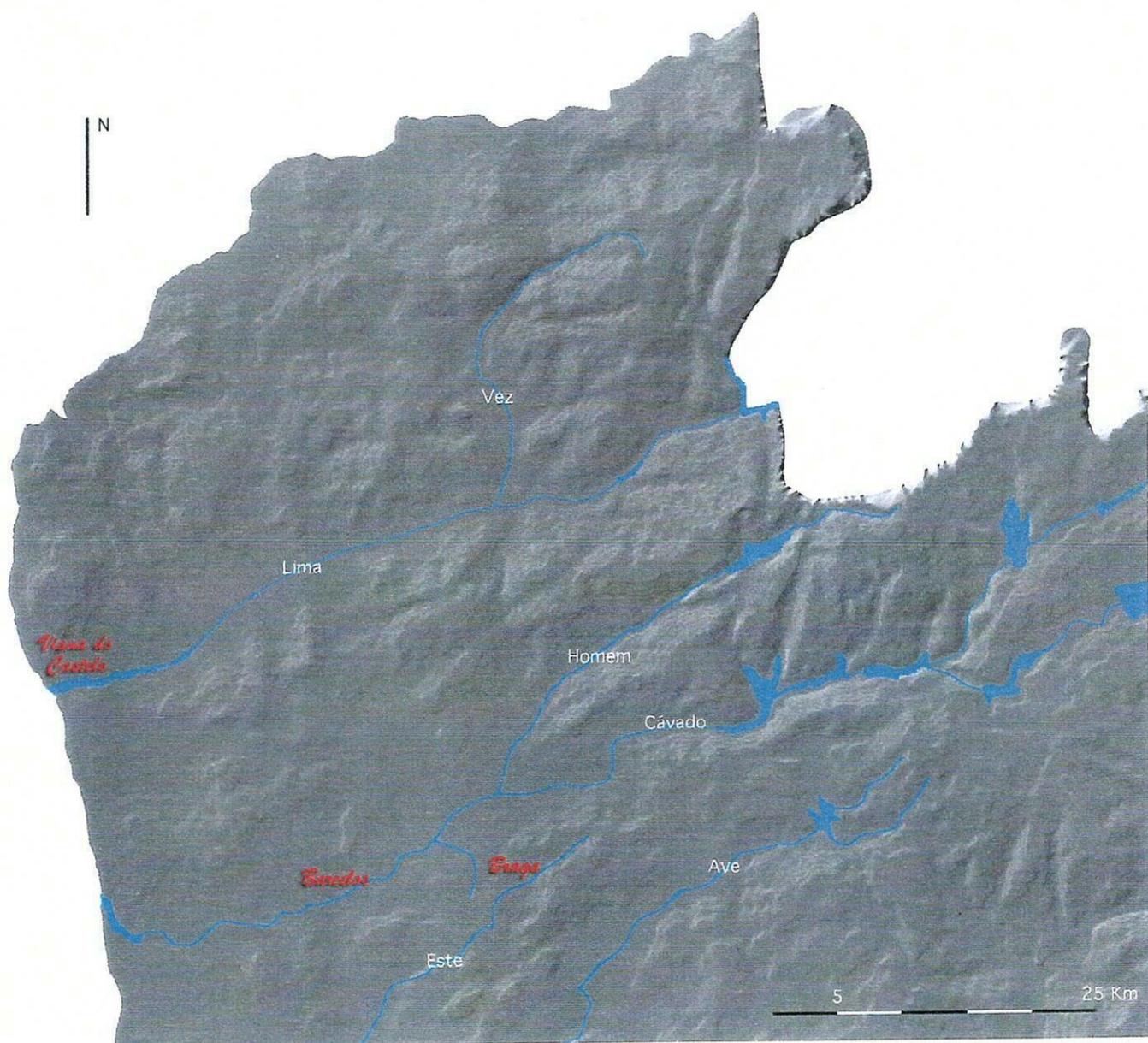
No que concerne aos demais motivos da expressão gráfica, esses foram sendo articulados ao longo dos volumes monográficos, de modo que somente os documentos susceptíveis de quebrarem o ritmo de leitura do próprio texto, viriam a integrar o presente volume anexo. Tudo o resto seria remetido para as referências de consulta que poderão ser oportunamente cotejadas nos acervos indicados.

Índice de figuras e documentos

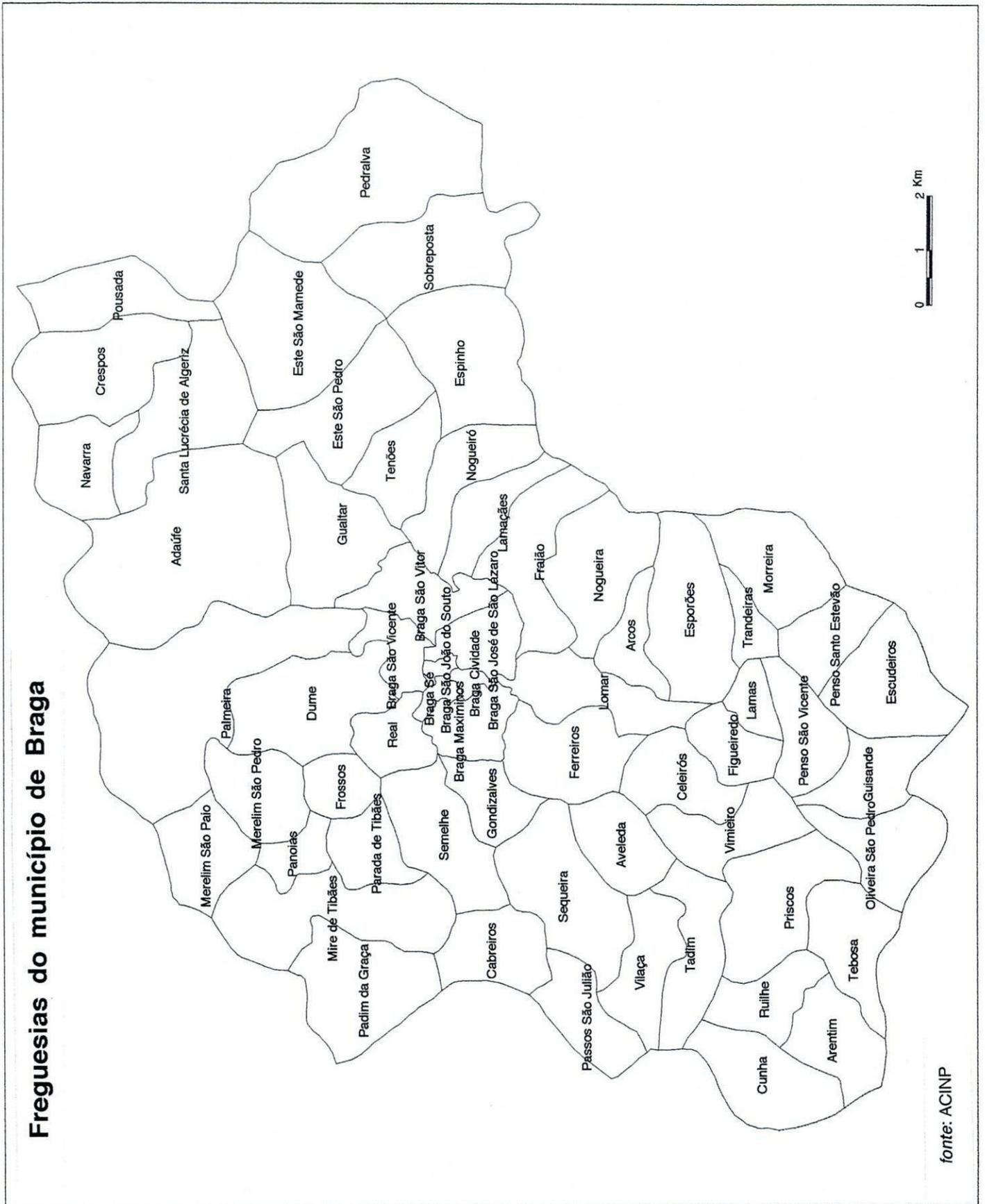
| | | |
|--------|---|-------------|
| anexo1 | - Localização expedita da cidade de Braga no contexto do Noroeste português | cartografia |
| " 2 | - Freguesias do município de Braga | " |
| " 3 | - Evolução da popul. residente p/ freguesia do Municíp. de Braga (1864-1970) | " |
| " 3a) | - Valores da população residente por freguesia (1864-1991) | tabela |
| " 4 | - Variação da população residente por freguesia do Município de Braga em percentagem (1864-1981) | cartografia |
| " 4a) | - Valores da variação absoluta da popul. residente por freguesia (1864-1991) | tabela |
| " 4b) | - Valores da variação relativa da população residente por freguesia (1864-1991) | " |
| " 4c) | - Valores da densidade populacional por freguesia (1864-1991) | " |
| " 5 | - Referências fundamentais da toponímia da cidade de Braga (1750-1883) | cartografia |
| " 5a) | - legenda comparativa com as designações actuais patentes no mapa anterior | tabela |
| " 5b) | - legenda dos equipamentos e infraestruturas colectivas de Braga em 1883 | " |
| " 6 | - I ntervenções em infraestruturas viárias e equipamentos da cidade de Braga (1841-1866) - LOC | cartografia |
| " 7 | - Despesas com obras por local (1841-1866) - LOC | " |
| " 8 | - Tipos de Intervenção nas Infraestruturas viárias da cidade de Braga (1860-1869) - Série das "Obras Urbanas" - AMB/CMB | " |
| " 9 | - " " " " " " "(1870-1879) | " |
| " 10 | - " " " " " " "(1880-1889) | " |
| " 11 | - " " " " " " "(1890-1899) | " |
| " 12 | - " " " " " " "(1900-1909) | " |
| " 13 | - " " " " " " "(1910-1919) | " |
| " 14 | - " " " " " " "(1920-1929) | " |
| " 15 | - " " " " " " "(1930-1939) | " |
| " 16 | - " " " " " " "(1940-1949) | " |
| " 17 | - " " " " " " "(1950-1959) | " |
| " 18 | - " " " " " " "(1960-1969) | " |
| " 19 | - " " " " " " "(1970-1974) | " |
| " 20 | - Município de Braga - Projecto da Rede de Esgotos - 19(28-35) | " |
| " 21 | - Ciculação intraurbana das empresas de camionagem em 1959 | " |
| " 22 | - Entradas e saídas de carreiras rodoviárias em 1964/65 | " |
| " 23 | - "Barreiras" da Cidade de Braga (1853-1858) | " |

| | | |
|---------|---|-------------|
| anexo24 | - "Programa das Diversas Obras da Cidade de Braga" - 1/12/1864 | cartografia |
| " 25 | - "Projecto de Canalização das Águas Públicas" - 31/12/1864 | " |
| " 26 | - "Planta de Braga" - área do cemitério - <i>folha N°5</i> (1883/84); F. Goullard | " |
| " 27 | - <i>Plan D`Amenagement et D`Extension de Braga (Avant-project)</i> ; E. De Gröer; Setembro de 1942 | " |
| " 28 | - <i>Plan D`Amenagement et D`Extension de Braga (Avant-project)</i> ; E. De Gröer; Setembro de 1942 (pormenor Norte e pormenor do centro da cidade) | " |
| " 29 | - <i>Plano Parcial de urbanização a Sul de Braga - Planta de Urbanização -9</i> (1958) | " |
| " 30 | - <i>Plano Parcial de urbanização a Sul de Braga - Planta de Trabalho - 3</i> ; pormenor da colina de Maximinos (1958) | " |
| " 31 | - "Planos de Obras" provisórios e definitivos de "Melhoramentos Urbanos" - (1959-1975) | tabela |
| " 32 | - "Nova Bracaræ Auguste descriptio" - (1594); Geor Braun | figura |
| " 33 | - <i>Braga</i> (séc. XVII) | figura |
| " 34 | - <i>Mappa da Cidade Primas</i> - (175?); André Soares Silva | figura |
| " 35 | - "Estrada do Porto a Braga" (1853); Garcez e Calheiros | cartografia |
| " 36 | - <i>Planta da Cidade de Braga</i> - (185?); Garcez e Maciel | " |
| " 37 | - <i>Planta do Projecto de Arruamento da "recantada" Rua do Souto</i> - (1853); orient. Pereira Caldas | " |
| " 38 | - <i>Braga Pitoresca ou a Verdadeira Cyntra do Norte</i> - (1857); Pereira Caldas | " |
| " 39 | - <i>Braga Pitoresca ou a Verdadeira Cyntra do Norte - Cidade de Braga tomada do campanário da Torre de S. Vicente</i> - (1857); Pereira Caldas | figura |
| " 40 | - <i>Projecto de hum Jardim Público para o Campo de Santa Anna</i> - (1854); Manoel do Couto Guimarães | cartografia |
| " 41 | - <i>Passeio Público</i> - (1903); vista do alto da <i>Arcada</i> | figura |
| " 42 | - <i>Planta da Cidade de Braga</i> - (1868); Joaquim Pereira da Cruz (?) | cartografia |
| " 43 | - <i>Planta de Braga (folha N° 16)</i> - Largo da Lapa, Passeio Público e campo de Sant`Anna (1883/84); Francisco Goullard | " |
| " 44 | - <i>Planta de Braga (folha N° 10)</i> - Largo dos Penedos/rua de S. Vicente e conjunto do campo Novo (1883/84); Francisco Goullard | " |
| " 45 | - <i>Projecto de uma Avenida (do Conselheiro João Franco) entre a Praça do Barão de S. Martinho e S. João da Ponte</i> - 1907; A. Casimiro Barbosa | " |
| " 46 | - <i>Planta da Cidade de Braga</i> - (1902); João Emídio Dias | " |
| " 47 | - <i>Planta Topográfica da Cidade de Braga</i> - (1939); Arnaldo A. Rebelo da Silva | " |
| " 48 | - <i>Carta Militar de Portugal - Braga</i> - (1948) Extract.; SCE | " |
| " 49 | - <i>Braga</i> (1947); foto aérea RAF | aerofoto |
| " 50 | - <i>Estádio 28 de Maio</i> (1950) | figura |
| " 51 | - <i>Braga</i> - (1968), 1/5000; TECAFO | cartografia |
| " 52 | - <i>Braga</i> - (1975) - FAP | aero foto |

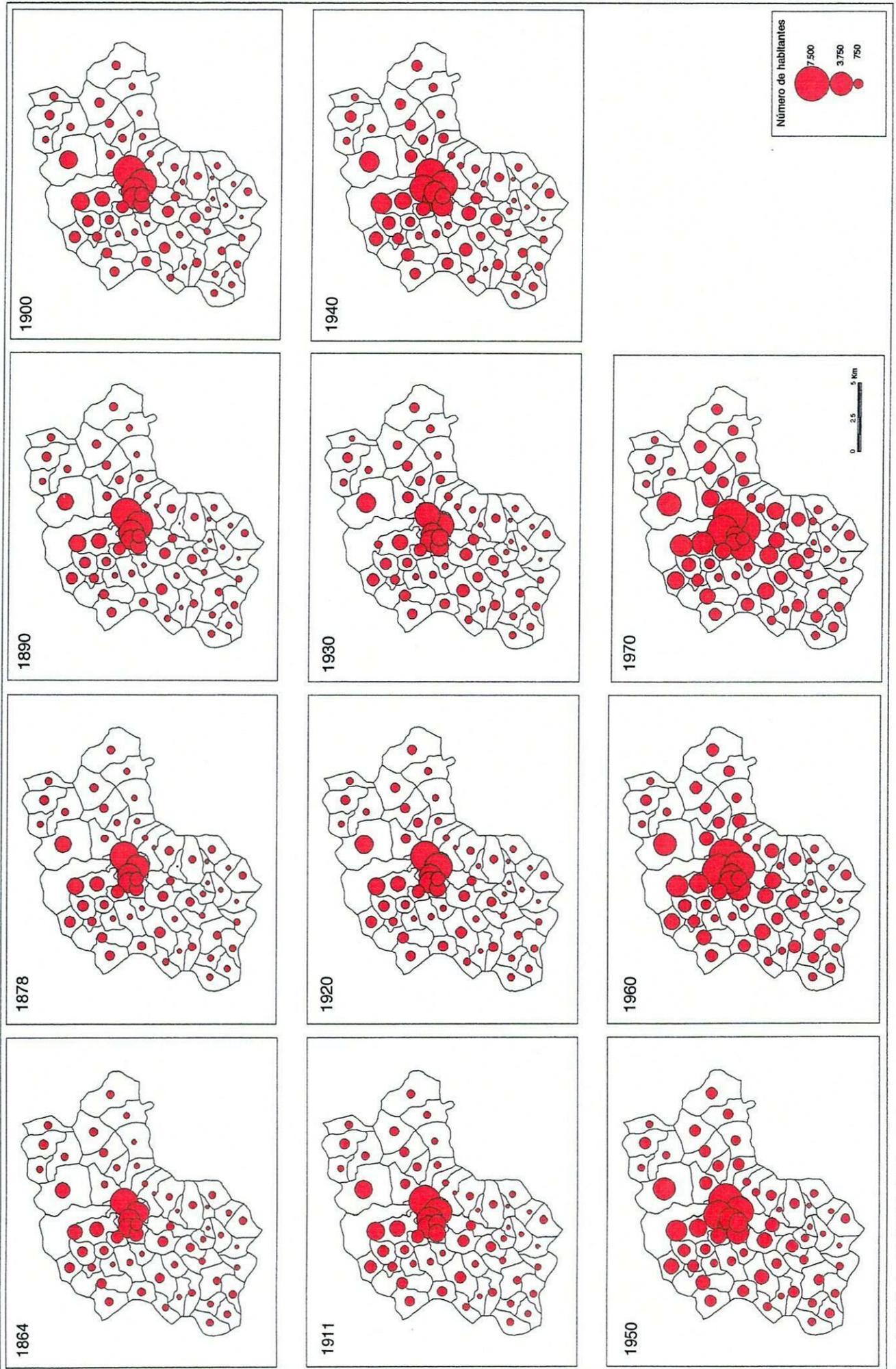
Localização expedita da cidade de Braga no contexto no Noroeste português



fonte: Atlas do Ambiente - MA; (interpolação de dados das curvas de nível - equid. 100mts); MFWorks - 2.6-3, thinkspace



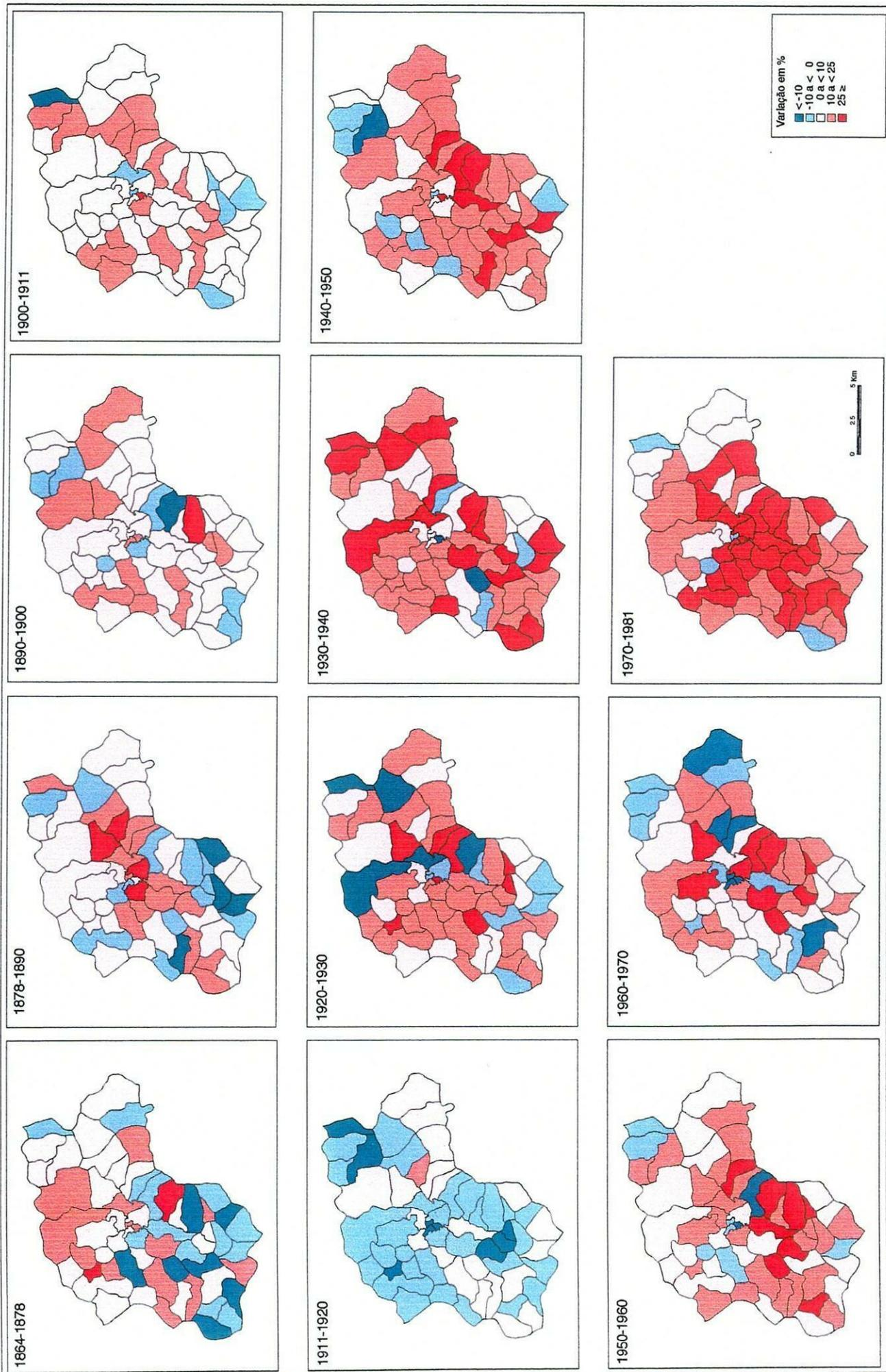
Evolução da população residente por freguesia do Município de Braga (1864 - 1970)



| Freguesia | 1864 | 1878 | 1890 | 1900 | 1911 | 1920 | 1930 | 1940 | 1950 | 1960 | 1970 | 1981 | 1991 |
|------------------------------|------|------|------|------|------|------|------|------|------|------|------|-------|-------|
| Adaúfe | 1815 | 2016 | 2089 | 2318 | 2475 | 2539 | 2709 | 2972 | 3524 | 3745 | 3890 | 4457 | 4148 |
| Arcos | 210 | | | 228 | 260 | 249 | 232 | 314 | 353 | 390 | 443 | 592 | 694 |
| Arentim | 440 | 423 | 430 | 420 | 427 | 446 | 498 | 631 | 714 | 828 | 879 | 968 | 991 |
| Aveleda | 399 | 353 | 321 | 382 | 402 | 438 | 828 | 699 | 775 | 1050 | 1326 | 1805 | 2029 |
| Cabreiros | 638 | 659 | 698 | 787 | 859 | 828 | 877 | 1145 | 1108 | 1248 | 1344 | 1543 | 1768 |
| Celeirós | 670 | 654 | 789 | 827 | 858 | 741 | 906 | 1054 | 1200 | 1541 | 1853 | 2394 | 2814 |
| Braga Cidade | 1225 | 1486 | 1523 | 1711 | 2172 | 1637 | 2249 | 1980 | 2532 | 1873 | 1451 | 2945 | 2032 |
| Crespos | 764 | 757 | 726 | 787 | 886 | 813 | 870 | 1104 | 1036 | 1015 | 912 | 924 | 726 |
| Cunha | 520 | 437 | 485 | 511 | 467 | 502 | 471 | 592 | 612 | 627 | 642 | 611 | 550 |
| Dume | 1570 | 1660 | 1786 | 1775 | 1922 | 1757 | 1939 | 2157 | 2385 | 2680 | 3706 | 3778 | 3541 |
| Escudeiros | 546 | 514 | 518 | 549 | 528 | 567 | 532 | 756 | 701 | 842 | 862 | 979 | 1052 |
| Espinho | 258 | 301 | 329 | 360 | 402 | 438 | 505 | 609 | 723 | 806 | 915 | 1218 | 1299 |
| Esporões | 558 | 491 | 484 | 609 | 613 | 554 | 661 | 805 | 896 | 1217 | 1421 | 1731 | 1819 |
| Ferreiros | 832 | 917 | 1009 | 1053 | 1146 | 1027 | 1236 | 1574 | 1758 | 1912 | 2455 | 4162 | 4814 |
| Figueiredo | 312 | 319 | 301 | 305 | 344 | 284 | 344 | 439 | 500 | 599 | 833 | 1141 | 1327 |
| Fraião | 214 | 207 | 193 | 182 | 214 | 209 | 384 | 391 | 569 | 467 | 711 | 1121 | 1468 |
| Frossos | 708 | 701 | 706 | 642 | 700 | 645 | 755 | 809 | 879 | 847 | 880 | 860 | 845 |
| Gondizalves | 248 | 258 | 286 | 313 | 335 | 363 | 415 | 477 | 583 | 579 | 603 | 959 | 1420 |
| Gualtar | 427 | 464 | 631 | 700 | 743 | 748 | 1019 | 1266 | 1299 | 1584 | 2194 | 3080 | 3101 |
| Guisande | 177 | 172 | 152 | 160 | 170 | 178 | 167 | 212 | 275 | 267 | 325 | 400 | 450 |
| Lamações | 322 | 318 | 373 | 387 | 402 | 411 | 530 | 506 | 564 | 630 | 636 | 689 | 904 |
| Lamas | 183 | 193 | 182 | 216 | 224 | 172 | 248 | 250 | 263 | 304 | 355 | 485 | 582 |
| Lomar | 593 | 543 | 661 | 697 | 756 | 791 | 940 | 1120 | 1414 | 2039 | 1895 | 3119 | 3822 |
| Braga Maximinos | 1645 | 1613 | 2141 | 2004 | 2231 | 2107 | 2588 | 3210 | 3427 | 4001 | 4507 | 6174 | 7720 |
| Mire de Tibães | 782 | 816 | 786 | 869 | 986 | 958 | 1093 | 1354 | 1664 | 1726 | 1921 | 2473 | 2425 |
| Morreira | 515 | 478 | 368 | 391 | 408 | 415 | 436 | 476 | 553 | 589 | 662 | 849 | 869 |
| Navarra | 372 | 379 | 407 | 375 | 394 | 382 | 443 | 488 | 442 | 495 | 473 | 479 | 446 |
| Nogueira | 429 | 635 | 637 | 463 | 500 | 470 | 411 | 579 | 844 | 1542 | 2304 | 3428 | 4188 |
| Nogueiró | 361 | 360 | 440 | 438 | 491 | 519 | 634 | 825 | 1106 | 1501 | 962 | 1165 | 943 |
| Padim da Graça | 679 | 715 | 748 | 800 | 886 | 844 | 846 | 991 | 1087 | 1271 | 1274 | 1403 | 1673 |
| Palmeira | 1822 | 2033 | 2171 | 2356 | 2475 | 2281 | 548 | 3047 | 3081 | 3227 | 3584 | 4061 | 3366 |
| Panoias | 527 | 700 | 719 | 753 | 755 | 643 | 810 | 987 | 1103 | 1215 | 1188 | 1274 | 1257 |
| Parada de Tibães | 285 | 318 | 349 | 353 | 394 | 359 | 420 | 481 | 476 | 523 | 577 | 738 | 743 |
| Pedralva | 558 | 591 | 634 | 698 | 702 | 755 | 867 | 972 | 1098 | 1186 | 1024 | 1110 | 1154 |
| Pousada | 531 | 510 | 586 | 621 | 525 | 458 | 300 | 508 | 515 | 498 | 473 | 454 | 456 |
| Priscos | 503 | 524 | 566 | 562 | 594 | 608 | 705 | 794 | 903 | 1084 | 860 | 1188 | 1305 |
| Real | 1205 | 1306 | 1220 | 1241 | 1306 | 1311 | 1305 | 1597 | 1859 | 1887 | 1972 | 2527 | 3048 |
| Ruilhe | 407 | 369 | 417 | 432 | 447 | 434 | 520 | 626 | 670 | 963 | 1096 | 1270 | 1270 |
| Santa Lucrécia de Algeriz | 441 | 470 | 491 | 452 | 524 | 439 | 490 | 546 | 455 | 536 | 554 | 613 | 560 |
| Penso Santo Estevão | 332 | 258 | 275 | 280 | 282 | 265 | 272 | 299 | 328 | 325 | 357 | 389 | 386 |
| Braga São João do Souto | 3486 | 3916 | 4481 | 4681 | 4472 | 3563 | 3449 | 3779 | 3725 | 3401 | 2240 | 2166 | 1198 |
| Braga São José de São Lázaro | 3780 | 4052 | 5089 | 5159 | 5347 | 5159 | 4878 | 5269 | 5589 | 6077 | 7745 | 10839 | 14891 |
| Passos São Julião | 391 | 431 | 407 | 443 | 466 | 451 | 533 | 579 | 653 | 689 | 619 | 758 | 731 |
| Este São Marnede | 705 | 704 | 694 | 764 | 768 | 736 | 616 | 990 | 1069 | 1157 | 1274 | 1390 | 1649 |
| Mereim São Paio | 919 | 972 | 1059 | 1138 | 1180 | 1101 | 1220 | 1514 | 1771 | 1910 | 2189 | 2384 | 2291 |
| Este São Pedro | 641 | 640 | 704 | 699 | 805 | 749 | 877 | 933 | 1044 | 1087 | 1198 | 1530 | 1714 |
| Mereim São Pedro | 891 | 1010 | 1003 | 1017 | 1090 | 1034 | 1107 | 1285 | 1237 | 1346 | 1454 | 1738 | 1725 |
| Oliveira São Pedro | 329 | 372 | 362 | 393 | 390 | 368 | 411 | 462 | 472 | 489 | 497 | 560 | 614 |
| Braga São Vicente | | | | | | | | 4989 | 5767 | 6917 | 6202 | 6802 | 8447 |
| Penso São Vicente | 297 | 278 | 247 | 285 | 282 | 266 | 280 | 257 | 302 | 371 | 407 | 449 | 445 |
| Braga São Vitor | 5201 | 5775 | 6816 | 7149 | 6599 | 6000 | 4452 | 6275 | 7229 | 8312 | 8383 | 14594 | 18870 |
| Braga Sé | 2879 | 2967 | 2784 | 3243 | 3493 | 3089 | 3562 | 3860 | 3884 | 3504 | 2271 | 2932 | 4468 |
| Semelhe | 375 | 331 | 373 | 426 | 431 | 422 | 474 | 560 | 636 | 579 | 606 | 792 | 711 |
| Sequeira | 792 | 973 | 1014 | 1016 | 1133 | 1153 | 1318 | 1406 | 1667 | 1959 | 2036 | 2287 | 2259 |
| Sobreposta | 402 | 390 | 398 | 437 | 477 | 499 | 526 | 703 | 837 | 923 | 893 | 960 | 1065 |
| Tadim | 459 | 527 | 580 | 631 | 696 | 741 | 814 | 917 | 1054 | 1310 | 1264 | 1668 | 884 |
| Tebosa | 576 | 481 | 490 | 480 | 498 | 493 | 525 | 605 | 668 | 704 | 719 | 983 | 1037 |
| Tenões | 417 | 421 | 536 | 547 | 621 | 738 | 788 | 803 | 941 | 1078 | 928 | 949 | 867 |
| Trandearas | 173 | 197 | 188 | 195 | 178 | 171 | 224 | 226 | 274 | 348 | 503 | 590 | 733 |
| Vilaça | 274 | 275 | 214 | 244 | 267 | 272 | 298 | 284 | 386 | 455 | 465 | 692 | 906 |
| Vimieiro | 410 | 332 | 358 | 385 | 438 | 429 | 406 | 508 | 663 | 663 | 706 | 853 | 1052 |
| Fradelos | | | | | | | | | | | | | 694 |

fonte: INE/ACINP

Varição da população residente por freguesia do Município de Braga em percentagem (1864 - 1970)



| Freguesia | Var.1864/78 | Var.1878/90 | Var.1890/1900 | Var.1900/11 | Var.1911/20 | Var.1920/30 | Var.1930/40 | Var.1940/50 | Var.1950/60 | Var.1960/70 | Var.1970/81 | Var.1981/91 |
|------------------------------|-------------|-------------|---------------|-------------|-------------|-------------|-------------|-------------|-------------|-------------|-------------|-------------|
| Adaúfe | 201 | 73 | 229 | 157 | 64 | 170 | 263 | 552 | 221 | 145 | 567 | -309 |
| Arcos | -210 | 0 | 0 | 32 | -11 | -17 | 82 | 39 | 37 | 53 | 149 | 102 |
| Arentim | -17 | 7 | -10 | 7 | 19 | 52 | 133 | 83 | 114 | 51 | 89 | 23 |
| Aveleda | -46 | -32 | 61 | 20 | 36 | 390 | -129 | 76 | 275 | 276 | 479 | 224 |
| Cabreiros | 21 | 39 | 89 | 72 | -31 | 49 | 268 | -37 | 140 | 96 | 199 | 225 |
| Celeirós | -16 | 135 | 38 | 31 | -117 | 165 | 148 | 146 | 341 | 312 | 541 | 420 |
| Braga Cidade | 261 | 37 | 188 | 461 | -535 | 612 | -269 | 552 | -659 | -422 | 1494 | -913 |
| Crespos | -7 | -31 | 61 | 99 | -73 | 57 | 234 | -68 | -21 | -103 | 12 | -198 |
| Cunha | -83 | 48 | 26 | -44 | 35 | -31 | 121 | 20 | 15 | 15 | -31 | -61 |
| Dume | 90 | 126 | -11 | 147 | -165 | 182 | 218 | 228 | 295 | 1026 | 72 | -237 |
| Escudeiros | -32 | 4 | 31 | -21 | 39 | -35 | 224 | -55 | 141 | 20 | 117 | 73 |
| Espinho | 43 | 28 | 31 | 42 | 36 | 67 | 104 | 114 | 83 | 109 | 303 | 81 |
| Esporões | -67 | -7 | 125 | 4 | -59 | 107 | 144 | 91 | 321 | 204 | 310 | 88 |
| Ferreiros | 85 | 92 | 44 | 93 | -119 | 209 | 338 | 184 | 154 | 543 | 1707 | 652 |
| Figueiredo | 7 | -18 | 4 | 39 | -60 | 60 | 95 | 61 | 99 | 234 | 308 | 186 |
| Fraião | -7 | -14 | -11 | 32 | -5 | 175 | 7 | 178 | -102 | 244 | 410 | 347 |
| Frossos | -7 | 5 | -64 | 58 | -55 | 110 | 54 | 70 | -32 | 33 | -20 | -15 |
| Gondizalves | 10 | 28 | 27 | 22 | 28 | 52 | 62 | 106 | -4 | 24 | 356 | 461 |
| Gualtar | 37 | 167 | 69 | 43 | 5 | 271 | 247 | 33 | 285 | 610 | 886 | 21 |
| Guisande | -5 | -20 | 8 | 10 | 8 | -11 | 45 | 63 | -8 | 58 | 75 | 50 |
| Lamações | -4 | 55 | 14 | 15 | 9 | 119 | -24 | 58 | 66 | 6 | 53 | 215 |
| Lamas | 10 | -11 | 34 | 8 | -52 | 76 | 2 | 13 | 41 | 51 | 130 | 97 |
| Lomar | -50 | 118 | 36 | 59 | 35 | 149 | 180 | 294 | 625 | -144 | 1224 | 703 |
| Braga Maximinos | -32 | 528 | -137 | 227 | -124 | 481 | 622 | 217 | 574 | 506 | 1667 | 1546 |
| Mire de Tibães | 34 | -30 | 83 | 117 | -28 | 135 | 261 | 310 | 62 | 195 | 552 | -48 |
| Morreira | -37 | -110 | 23 | 17 | 7 | 21 | 40 | 77 | 36 | 73 | 187 | 20 |
| Navarra | 7 | 28 | -32 | 19 | -12 | 61 | 45 | -46 | 53 | -22 | 6 | -33 |
| Nogueira | 206 | 2 | -174 | 37 | -30 | -59 | 168 | 265 | 698 | 762 | 1124 | 760 |
| Nogueiró | -1 | 80 | -2 | 53 | 28 | 115 | 191 | 281 | 395 | -539 | 203 | -222 |
| Padim da Graça | 36 | 33 | 52 | 86 | -42 | 2 | 145 | 96 | 184 | 3 | 129 | 270 |
| Palmeira | 211 | 138 | 185 | 119 | -194 | -1733 | 2499 | 34 | 146 | 357 | 477 | -695 |
| Panoias | 173 | 19 | 34 | 2 | -112 | 167 | 177 | 116 | 112 | -27 | 86 | -17 |
| Parada de Tibães | 33 | 31 | 4 | 41 | -35 | 61 | 61 | -5 | 47 | 54 | 161 | 5 |
| Pedralva | 33 | 43 | 64 | 4 | 53 | 112 | 105 | 126 | 88 | -162 | 86 | 44 |
| Pousada | -21 | 76 | 35 | -96 | -67 | -158 | 208 | 7 | -17 | -25 | -19 | 2 |
| Priscos | 21 | 42 | -4 | 32 | 14 | 97 | 89 | 109 | 181 | -224 | 328 | 117 |
| Real | 101 | -86 | 21 | 65 | 5 | -6 | 292 | 262 | 28 | 85 | 555 | 521 |
| Ruihe | -38 | 48 | 15 | 15 | -13 | 86 | 106 | 44 | 293 | 133 | 174 | 0 |
| Santa Lucrecia de Algeriz | 29 | 21 | -39 | 72 | -85 | 51 | 56 | -91 | 81 | 18 | 59 | -53 |
| Penso Santo Estevão | -74 | 17 | 5 | 2 | -17 | 7 | 27 | 29 | -3 | 32 | 32 | -3 |
| Braga São João do Souto | 430 | 565 | 200 | -209 | -909 | -114 | 330 | -54 | -324 | -1161 | -74 | -968 |
| Braga São José de São Lázaro | 272 | 1037 | 70 | 188 | -188 | -281 | 391 | 320 | 488 | 1668 | 3094 | 4052 |
| Passos São Julião | 40 | -24 | 36 | 23 | -15 | 82 | 46 | 74 | 36 | -70 | 139 | -27 |
| Este São Mamede | -1 | -10 | 70 | 4 | -32 | -120 | 374 | 79 | 88 | 117 | 116 | 259 |
| Merelim São Paio | 53 | 87 | 79 | 42 | -79 | 119 | 294 | 257 | 139 | 279 | 195 | -93 |
| Este São Pedro | -1 | 64 | -5 | 106 | -56 | 128 | 56 | 111 | 43 | 111 | 332 | 184 |
| Merelim São Pedro | 119 | -7 | 14 | 73 | -56 | 73 | 178 | -48 | 109 | 108 | 284 | -13 |
| Oliveira São Pedro | 43 | -10 | 31 | -3 | -22 | 43 | 51 | 10 | 17 | 8 | 63 | 54 |
| Braga São Vicente | 0 | 0 | 0 | 0 | 0 | 0 | 0 | 778 | 1150 | -715 | 600 | 1645 |
| Penso São Vicente | -19 | -31 | 38 | -3 | -16 | 14 | -23 | 45 | 69 | 36 | 42 | -4 |
| Braga São Vitor | 574 | 1041 | 333 | -550 | -599 | -1548 | 1823 | 954 | 1083 | 71 | 6211 | 4276 |
| Braga Sé | 88 | -183 | 459 | 250 | -404 | 473 | 298 | 24 | -380 | -1233 | 661 | 1536 |
| Semelhe | -44 | 42 | 53 | 5 | -9 | 52 | 86 | 76 | -57 | 27 | 186 | -81 |
| Sequeira | 181 | 41 | 2 | 117 | 20 | 165 | 88 | 261 | 292 | 77 | 251 | -28 |
| Sobreposta | -12 | 8 | 39 | 40 | 22 | 27 | 177 | 134 | 86 | -30 | 67 | 105 |
| Tadim | 68 | 53 | 51 | 65 | 45 | 73 | 103 | 137 | 256 | -46 | 404 | -784 |
| Tebosa | -95 | 9 | -10 | 18 | -5 | 32 | 80 | 63 | 36 | 15 | 264 | 54 |
| Tenões | 4 | 115 | 11 | 74 | 117 | 50 | 15 | 138 | 137 | -150 | 21 | -82 |
| Trandearas | 24 | -9 | 7 | -17 | -7 | 53 | 2 | 48 | 74 | 155 | 87 | 143 |
| Vilaça | 1 | -61 | 30 | 23 | 5 | 26 | -14 | 102 | 69 | 10 | 227 | 214 |
| Vimieiro | -78 | 26 | 27 | 53 | -9 | -23 | 102 | 155 | 0 | 43 | 147 | 199 |
| Fradelos | 0 | 0 | 0 | 0 | 0 | 0 | 0 | 0 | 0 | 0 | 0 | 0 |

| Freguesia | Var.1864/78 | Var.1878/90 | Var.1890/1900 | Var.1900/11 | Var.1911/20 | Var.1920/30 | Var.1930/40 | Var.1940/50 | Var.1950/60 | Var.1960/70 | Var.1970/81 | Var.1981/91 |
|------------------------------|-------------|-------------|---------------|-------------|-------------|-------------|-------------|-------------|-------------|-------------|-------------|-------------|
| Adaúfe | 11 | 4 | 11 | 7 | 3 | 7 | 10 | 19 | 6 | 4 | 15 | -7 |
| Arcos | -1 | 0 | 8 | 14 | -4 | -7 | 35 | 12 | 10 | 14 | 34 | 17 |
| Arentim | -4 | 2 | -2 | 2 | 4 | 12 | 27 | 13 | 16 | 6 | 10 | 2 |
| Aveleda | -12 | -9 | 19 | 5 | 9 | 89 | -16 | 11 | 35 | 26 | 36 | 12 |
| Cabreiros | 3 | 6 | 13 | 9 | -4 | 6 | 31 | -3 | 13 | 8 | 15 | 15 |
| Celeirós | -2 | 21 | 5 | 4 | -14 | 22 | 16 | 14 | 28 | 20 | 29 | 18 |
| Braga Cidade | 21 | 2 | 12 | 27 | -25 | 37 | -12 | 28 | -26 | -23 | 103 | -31 |
| Crespos | -1 | -4 | 8 | 13 | -8 | 7 | 27 | -6 | -2 | -10 | 1 | -21 |
| Cunha | -16 | 11 | 5 | -9 | 7 | -6 | 26 | 3 | 2 | 2 | -5 | -10 |
| Dume | 6 | 8 | -1 | 8 | -9 | 10 | 11 | 11 | 12 | 38 | 2 | -6 |
| Escudeiros | -6 | 1 | 6 | -4 | 7 | -6 | 42 | -7 | 20 | 2 | 14 | 7 |
| Espinho | 17 | 9 | 9 | 12 | 9 | 15 | 21 | 19 | 11 | 14 | 33 | 7 |
| Esporões | -12 | -1 | 26 | 1 | -10 | 19 | 22 | 11 | 36 | 17 | 22 | 5 |
| Ferreiros | 10 | 10 | 4 | 9 | -10 | 20 | 27 | 12 | 9 | 28 | 70 | 16 |
| Figueiredo | 2 | -6 | 1 | 13 | -17 | 21 | 28 | 14 | 20 | 39 | 37 | 16 |
| Fraião | -3 | -7 | -6 | 18 | -2 | 84 | 2 | 46 | -18 | 52 | 58 | 31 |
| Frossos | -1 | 1 | -9 | 9 | -8 | 17 | 7 | 9 | -4 | 4 | -2 | -2 |
| Gondizalves | 4 | 11 | 9 | 7 | 8 | 14 | 15 | 22 | -1 | 4 | 59 | 48 |
| Gualtar | 9 | 36 | 11 | 6 | 1 | 36 | 24 | 3 | 22 | 39 | 40 | 1 |
| Guisande | -3 | -12 | 5 | 6 | 5 | -6 | 27 | 30 | -3 | 22 | 23 | 13 |
| Lamações | -1 | 17 | 4 | 4 | 2 | 29 | -5 | 11 | 12 | 1 | 8 | 31 |
| Lamas | 5 | -6 | 19 | 4 | -23 | 44 | 1 | 5 | 16 | 17 | 37 | 20 |
| Lomar | -8 | 22 | 5 | 8 | 5 | 19 | 19 | 26 | 44 | -7 | 65 | 23 |
| Braga Maximinos | -2 | 33 | -6 | 11 | -6 | 23 | 24 | 7 | 17 | 13 | 37 | 25 |
| Mire de Tibães | 4 | -4 | 11 | 13 | -3 | 14 | 24 | 23 | 4 | 11 | 29 | -2 |
| Morreira | -7 | -23 | 6 | 4 | 2 | 5 | 9 | 16 | 7 | 12 | 28 | 2 |
| Navarra | 2 | 7 | -8 | 5 | -3 | 16 | 10 | -9 | 12 | -4 | 1 | -7 |
| Nogueira | -1 | 0 | 8 | 8 | -6 | -13 | 41 | 46 | 83 | 49 | 49 | 22 |
| Nogueiró | 0 | 22 | 0 | 12 | 6 | 22 | 30 | 34 | 36 | -36 | 21 | -19 |
| Padim da Graça | 5 | 5 | 7 | 11 | -5 | 0 | 17 | 10 | 17 | 0 | 10 | 19 |
| Palmeira | 12 | 7 | 9 | 5 | -8 | -76 | 456 | 1 | 5 | 11 | 13 | -17 |
| Panoias | 33 | 3 | 5 | 0 | -15 | 26 | 22 | 12 | 10 | -2 | 7 | -1 |
| Parada de Tibães | 12 | 10 | 1 | 12 | -9 | 17 | 15 | -1 | 10 | 10 | 28 | 1 |
| Pedralva | 6 | 7 | 10 | 1 | 8 | 15 | 12 | 13 | 8 | -14 | 8 | 4 |
| Pousada | -4 | 15 | 6 | -15 | -13 | -34 | 69 | 1 | -3 | -5 | -4 | 0 |
| Priscos | 4 | 8 | -1 | 6 | 2 | 16 | 13 | 14 | 20 | -21 | 38 | 10 |
| Real | 8 | -7 | 2 | 5 | 0 | 0 | 22 | 16 | 2 | 5 | 28 | 21 |
| Ruilhe | -9 | 13 | 4 | 3 | -3 | 20 | 20 | 7 | 44 | 14 | 16 | 0 |
| Santa Lucrecia de Algeriz | 7 | 4 | -8 | 16 | -16 | 12 | 11 | -17 | 18 | 3 | 11 | -9 |
| Penso Santo Estevão | -22 | 7 | 2 | 1 | -6 | 3 | 10 | 10 | -1 | 10 | 9 | -1 |
| Braga São João do Souto | 12 | 14 | 4 | -4 | -20 | -3 | 10 | -1 | -9 | -34 | -3 | -45 |
| Braga São José de São Lázaro | 7 | 26 | 1 | 4 | -4 | -5 | 8 | 6 | 9 | 27 | 40 | 37 |
| Passos São Julião | 10 | -6 | 9 | 5 | -3 | 18 | 9 | 13 | 6 | -10 | 22 | -4 |
| Este São Mamede | 0 | -1 | 10 | 1 | -4 | -16 | 61 | 8 | 8 | 10 | 9 | 19 |
| Merelim São Paio | 6 | 9 | 7 | 4 | -7 | 11 | 24 | 17 | 8 | 15 | 9 | -4 |
| Este São Pedro | 0 | 10 | -1 | 15 | -7 | 17 | 6 | 12 | 4 | 10 | 28 | 12 |
| Merelim São Pedro | 13 | -1 | 1 | 7 | -5 | 7 | 16 | -4 | 9 | 8 | 20 | -1 |
| Oliveira São Pedro | 13 | -3 | 9 | -1 | -6 | 12 | 12 | 2 | 4 | 2 | 13 | 10 |
| Braga São Vicente | | | | | | | | 16 | 20 | -10 | 10 | 24 |
| Penso São Vicente | -6 | -11 | 15 | -1 | -6 | 5 | -8 | 18 | 23 | 10 | 10 | -1 |
| Braga São Vitor | 11 | 18 | 5 | -8 | -9 | -26 | 41 | 15 | 15 | 1 | 74 | 29 |
| Braga Sé | 3 | -6 | 16 | 8 | -12 | 15 | 8 | 1 | -10 | -35 | 29 | 52 |
| Semelhe | -12 | 13 | 14 | 1 | -2 | 12 | 18 | 14 | -9 | 5 | 31 | -10 |
| Sequeira | 23 | 4 | 0 | 12 | 2 | 14 | 7 | 19 | 18 | 4 | 12 | -1 |
| Sobreposta | -3 | 2 | 10 | 9 | 5 | 5 | 34 | 19 | 10 | -3 | 8 | 11 |
| Tadim | 15 | 10 | 9 | 10 | 6 | 10 | 13 | 15 | 24 | -4 | 32 | -5 |
| Tebosa | -16 | 2 | -2 | 4 | -1 | 6 | 15 | 10 | 5 | 2 | 37 | 5 |
| Tenões | 1 | 27 | 2 | 14 | 19 | 7 | 2 | 17 | 15 | -14 | 2 | -9 |
| Trandearas | 14 | -5 | 4 | -9 | -4 | 31 | 1 | 21 | 27 | 45 | 17 | 24 |
| Vilaça | 0 | -22 | 14 | 9 | 2 | 10 | -5 | 36 | 18 | 2 | 49 | 31 |
| Vimieiro | -19 | 8 | 8 | 14 | -2 | -5 | 25 | 31 | 0 | 6 | 21 | 23 |
| Fradelos | 15 | 10 | 9 | 10 | 6 | 10 | 13 | 15 | 24 | -4 | 32 | -5 |

fonte: INE/ACINP

| Freguesia | 1864 | 1878 | 1890 | 1900 | 1911 | 1920 | 1930 | 1940 | 1950 | 1960 | 1970 | 1981 | 1991 |
|------------------------------|-------|-------|------|-------|------|-------|-------|-------|-------|-------|------|------|-------|
| Adaúfe | 179 | 198 | 256 | 228 | 244 | 250 | 267 | 293 | 347 | 369 | 383 | 439 | 483 |
| Arcos | 149 | 121 | 122 | 162 | 184 | 177 | 165 | 223 | 254 | 277 | 314 | 420 | 492 |
| Arentim | 195 | 183 | 186 | 182 | 185 | 194 | 216 | 273 | 400 | 358 | 385 | 419 | 429 |
| Aveleda | 185 | 160 | 145 | 173 | 182 | 198 | 375 | 316 | 357 | 475 | 600 | 817 | 919 |
| Cabreiros | 231 | 239 | 253 | 285 | 311 | 300 | 318 | 415 | 414 | 452 | 487 | 560 | 646 |
| Celeirós | 284 | 277 | 334 | 354 | 364 | 314 | 384 | 447 | 585 | 653 | 785 | 114 | 1192 |
| Braga Cidade | 4375 | 5371 | 5439 | 6117 | 7757 | 5846 | 832 | 771 | 943 | 6689 | 5182 | 1518 | 7257 |
| Crespos | 182 | 187 | 173 | 188 | 211 | 194 | 276 | 263 | 247 | 242 | 218 | 225 | 173 |
| Cunha | 173 | 145 | 161 | 170 | 155 | 167 | 156 | 197 | 233 | 284 | 213 | 230 | 183 |
| Dume | 362 | 382 | 412 | 490 | 443 | 448 | 447 | 497 | 550 | 618 | 854 | 876 | 816 |
| Escudeiros | 147 | 132 | 134 | 141 | 137 | 146 | 137 | 195 | 187 | 217 | 222 | 252 | 271 |
| Espinho | 52 | 63 | 66 | 72 | 86 | 88 | 112 | 122 | 145 | 162 | 183 | 245 | 263 |
| Esporões | 126 | 112 | 195 | 138 | 139 | 125 | 150 | 182 | 227 | 275 | 321 | 392 | 412 |
| Ferreiros | 254 | 284 | 386 | 322 | 355 | 315 | 378 | 481 | 538 | 585 | 758 | 1273 | 1472 |
| Figueiredo | 168 | 172 | 162 | 164 | 185 | 153 | 185 | 236 | 269 | 322 | 448 | 613 | 713 |
| Fraião | 66 | 64 | 60 | 57 | 66 | 65 | 119 | 121 | 177 | 145 | 229 | 348 | 456 |
| Frossos | 557 | 571 | 543 | 459 | 500 | 467 | 539 | 578 | 628 | 650 | 629 | 614 | 636 |
| Gondizalves | 150 | 147 | 163 | 178 | 193 | 263 | 236 | 271 | 331 | 329 | 343 | 545 | 868 |
| Gualtar | 113 | 122 | 166 | 185 | 196 | 197 | 269 | 334 | 343 | 418 | 579 | 813 | 818 |
| Guisande | 74 | 72 | 64 | 67 | 71 | 75 | 72 | 90 | 116 | 112 | 137 | 169 | 190 |
| Lamações | 150 | 147 | 173 | 179 | 186 | 193 | 245 | 234 | 261 | 292 | 294 | 319 | 419 |
| Lamas | 215 | 228 | 214 | 254 | 264 | 224 | 292 | 294 | 394 | 358 | 418 | 576 | 685 |
| Lomar | 211 | 193 | 235 | 248 | 269 | 281 | 335 | 399 | 532 | 726 | 674 | 1200 | 1361 |
| Braga Maximinos | 935 | 916 | 1216 | 1139 | 1268 | 1197 | 1475 | 1824 | 1947 | 2273 | 2568 | 3580 | 4386 |
| Mire de Tibães | 154 | 169 | 155 | 171 | 194 | 189 | 216 | 268 | 328 | 344 | 379 | 488 | 478 |
| Morreira | 146 | 136 | 145 | 112 | 116 | 118 | 124 | 135 | 157 | 167 | 189 | 241 | 247 |
| Navarra | 167 | 169 | 182 | 167 | 176 | 175 | 198 | 218 | 197 | 230 | 211 | 214 | 199 |
| Nogueira | 112 | 121 | 122 | 121 | 139 | 123 | 176 | 152 | 229 | 437 | 631 | 897 | 196 |
| Nogueiró | 128 | 128 | 157 | 156 | 175 | 185 | 226 | 294 | 394 | 534 | 342 | 415 | 336 |
| Padim da Graça | 227 | 213 | 223 | 239 | 264 | 252 | 253 | 296 | 324 | 379 | 383 | 419 | 499 |
| Palmeira | 289 | 233 | 249 | 272 | 284 | 262 | 63 | 349 | 353 | 377 | 412 | 466 | 387 |
| Pancoias | 458 | 687 | 625 | 655 | 657 | 559 | 743 | 858 | 959 | 157 | 133 | 1178 | 193 |
| Parada de Tibães | 236 | 227 | 249 | 252 | 281 | 256 | 300 | 344 | 340 | 374 | 412 | 527 | 537 |
| Pedralva | 68 | 73 | 77 | 85 | 86 | 93 | 157 | 119 | 134 | 145 | 125 | 135 | 147 |
| Pousada | 175 | 168 | 193 | 243 | 173 | 157 | 99 | 167 | 169 | 164 | 156 | 149 | 150 |
| Priscos | 130 | 135 | 146 | 145 | 153 | 157 | 182 | 252 | 233 | 281 | 222 | 370 | 337 |
| Real | 913 | 989 | 924 | 942 | 989 | 993 | 989 | 1298 | 1483 | 1430 | 1494 | 1914 | 2400 |
| Ruilhe | 193 | 175 | 198 | 247 | 212 | 257 | 246 | 297 | 318 | 456 | 519 | 619 | 619 |
| Santa Lucrécia de Algeriz | 98 | 147 | 194 | 167 | 117 | 98 | 191 | 122 | 113 | 119 | 123 | 137 | 125 |
| Penso Santo Estevão | 154 | 119 | 127 | 130 | 136 | 123 | 126 | 138 | 152 | 155 | 165 | 189 | 179 |
| Braga São João do Souto | 15845 | 17800 | 2368 | 21277 | 2327 | 16195 | 15677 | 17177 | 16932 | 15460 | 1182 | 9845 | 5445 |
| Braga São José de São Lázaro | 2198 | 2356 | 2959 | 2999 | 3187 | 2999 | 2836 | 363 | 3249 | 3533 | 4530 | 6317 | 8658 |
| Passos São Julião | 199 | 220 | 277 | 226 | 238 | 231 | 272 | 295 | 333 | 352 | 316 | 387 | 373 |
| Este São Mamede | 122 | 122 | 127 | 132 | 133 | 127 | 166 | 171 | 185 | 217 | 224 | 245 | 285 |
| Merelim São Paio | 385 | 467 | 444 | 476 | 494 | 467 | 515 | 633 | 741 | 799 | 916 | 997 | 959 |
| Este São Pedro | 157 | 156 | 172 | 179 | 197 | 183 | 214 | 228 | 255 | 266 | 293 | 375 | 420 |
| Merelim São Pedro | 368 | 432 | 429 | 435 | 466 | 442 | 474 | 549 | 529 | 575 | 621 | 743 | 737 |
| Oliveira São Pedro | 115 | 130 | 126 | 137 | 136 | 128 | 143 | 170 | 164 | 174 | 173 | 195 | 214 |
| Braga São Vicente | 0 | 0 | 0 | 0 | 0 | 0 | 0 | 3513 | 461 | 4871 | 4368 | 4791 | 5949 |
| Penso São Vicente | 144 | 135 | 120 | 138 | 137 | 129 | 136 | 125 | 147 | 190 | 198 | 218 | 216 |
| Braga São Vitor | 256 | 2283 | 2695 | 2826 | 2683 | 2372 | 1760 | 2482 | 2857 | 3285 | 3313 | 5768 | 7458 |
| Braga Sé | 8724 | 9000 | 8436 | 9827 | 1585 | 9367 | 1794 | 11697 | 11770 | 1618 | 6882 | 8885 | 13539 |
| Semelhe | 178 | 95 | 172 | 122 | 124 | 121 | 136 | 169 | 183 | 166 | 174 | 228 | 243 |
| Sequeira | 175 | 215 | 224 | 224 | 251 | 255 | 299 | 314 | 368 | 432 | 449 | 549 | 499 |
| Sobreposta | 79 | 77 | 79 | 86 | 95 | 98 | 137 | 139 | 166 | 183 | 176 | 189 | 216 |
| Tadim | 107 | 123 | 136 | 148 | 163 | 174 | 191 | 215 | 247 | 307 | 296 | 391 | 315 |
| Tebosa | 217 | 188 | 184 | 185 | 187 | 185 | 197 | 251 | 251 | 265 | 274 | 370 | 390 |
| Tenões | 196 | 198 | 252 | 257 | 292 | 346 | 370 | 377 | 442 | 561 | 436 | 446 | 474 |
| Trandearas | 235 | 232 | 221 | 229 | 294 | 212 | 264 | 266 | 322 | 494 | 592 | 694 | 862 |
| Vilaça | 192 | 196 | 85 | 97 | 164 | 184 | 119 | 113 | 154 | 181 | 185 | 276 | 370 |
| Vimieiro | 149 | 115 | 123 | 132 | 155 | 147 | 140 | 175 | 228 | 228 | 243 | 293 | 362 |
| Fradelos | 107 | 123 | 136 | 148 | 163 | 174 | 191 | 215 | 247 | 307 | 296 | 391 | 475 |

Referências Fundamentais da Toponímia da cidade de Braga
(1750 - 1883)

1/3

| ref(s) | designações em 1750 | designações em 1883 | designações actuais (algumas aprox.(s)) |
|--------|--|---|---|
| 1 | rua (r.) do Campo | r. D. Frei Caetano Brandão | r. D. Frei Caetano Brandão |
| 2 | r. Nova | r. Nova de Sousa | r. D. Diogo de Sousa |
| 3 | r. dos <i>Assougues Velhos</i> | r. do Cabido | r. do Cabido |
| 4 | Praça (P.) do Pão | r. da Sé (entr. Sé e D. Gualdim) | r. D. Paio Mendes |
| 5 | r. Pequena e rua das Oucias | conjunto integrado nas <i>viellas</i> | rossio da Sé/r. N ^a S ^a do Leite/ r. do Farto |
| 6 | r. do Souto | r. do Souto | r. do Souto |
| 6 a) | | largo (l.) da Galeria | l. do Paço |
| 7 | Loura e Terreiro do Castelo | r. da Cadeia | r. do Castelo |
| 8 | r. de Janes | r. de Janes | r. de Janes |
| 9 | l. da Porta do Souto | l. Barão de S. Martinho | l. Barão de S. Martinho |
| 10 | r. de S. João | r. de S. João | r. de S. João |
| 11 | <i>Travessas</i> | conjun. denominado das <i>viellas</i> | r. D. Afonso Henriques |
| 12 | r. dos Cegos ou do Forno | r. do Forno | r. do Forno |
| 13 | r. N ^a S ^a do Leite | r. N ^a S ^a do Leite | r. N ^a S ^a do Leite |
| 14 | r. de St ^a Maria ou do Poço | r. Gonçalo Pereira | r. Gonçalo Pereira |
| 15 | r. do Vego | r. do Colégio | não existe |
| 16 | r. D. Gualdim (Norte) | r. D. Gualdim (integr nas <i>vielas</i>) | r. D. Gualdim Pais |
| 17 | l. do Colégio | <i>rocio</i> de S. Paulo | l. de S. Paulo |
| 18 | r. das Chagas | r. das Chagas | r. das Chagas |
| 19 | r. de St ^o António | r. de St ^o António | r. St ^o António das Travessas |
| 20 | terreiro de St ^o Ant ^o e Postigo | travessa do Postigo (1857) | rua de S. Paulo |
| 21 | r. Verde/Couto do Arvoredo | r. D. Frei Caetano Brandão (Sul) | r. D. Frei Caetano Brandão |
| 22 | r. D. Gualdim (Sul) | r. Trás de Santiago | r. de Santiago |
| 23 | r. dos <i>Çapateiros</i> | r. Frei Caetano Brandão (Norte) | r. D. Frei Caetano Brandão |
| 24 | Pracinha | l. da Praça | Praça Velha |
| 24a) | r. da Vielinha | travessa de Viellinha (1857) | r. da Violinha |
| 25 | Campo dos Touros | Praça Municipal | Praça Municipal |
| 26 | r. dos Gattos | r. da Misericórdia | r. da Misericórdia |
| 27 | Postigo de St ^o António | r. de St ^o António | r. de St ^o António (<i>das Beatas</i>) |
| 28 | Campo da Vinha | P. D. Luiz I | P. Conde de Agrolongo |
| 29 | l. da Porta de S. Francisco | l. St ^o Agostinho | P. Conselheir. Torres e Almeida |
| 30 | | r. do Salvador | r. Alferes Ferreira |
| 31 | (terrenos da cerca do convento do Salvador) | Campo do Salvador/P. do Carmo | P. do Comércio |
| 32 | r. do Lameiro | r. do Carmo | r. do Carmo |
| 33 | r. do Carvalhal | r. do Carvalhal | r. do Carvalhal |
| 34 | r. dos <i>Chãos de Bayxo</i> | r. dos Chãos | r. dos Chãos |
| 35 | l. do <i>Eyrado</i> | l. de S. Francisco | l. de S. Francisco |
| 36 | r. Fonte da Cárcova | r. dos Capelistas | r. dos Capelistas |
| 37 | r. de S. Marcos | r. de S. Marcos | r. de S. Marcos |
| 38 | l. S. João do Souto | l. S. João do Souto | l. S. João do Souto |
| 39 | Campo dos Remédios | Campo dos Remédios | l. Carlos Amarante |
| 40 | r. do Anjo | r. do Anjo | r. do Anjo |
| 41 | Campo de Santiago | l. de Santiago | l. de Santiago |
| 42 | r. dos Pelames (Norte) | r. de S. Geraldo | r. de S. Geraldo |
| 43 | r. dos Pelames (Sul) | r. dos Pelames | r. dos Pelames |
| 44 | <i>quingosta</i> das Cruzes | r. dos Falcões | r. dos Falcões |
| 45 | r. do Alcaide | r. do Alcaide | r. do Alcaide |
| 46 | Campo de S. Sebastião | Campo de S. Sebastião | l. Paulo Orósio (parcial) |
| 47 | <i>quingosta</i> de S. Sebastião | r. de S. Sebastião | r. de S. Sebastião |
| 48 | Campo das Carvalheiras | Campo das Carvalheiras | Campo das Carvalheiras/Av. S. Miguel o Anjo |
| 49 | r. S. Miguel o Anjo | r. S. Miguel o Anjo | r. Visconde Pindela |
| 50 | r. da Cruz de Pedra | r. da Cruz de Pedra (Pau?) | r. da Cruz de Pedra |
| 51 | Campo das Hortas | P. da Alegria | Campo das Hortas |

| ref(s) | designações em 1750 | designações em 1883 | designações actuais (algumas aprox.(s)) |
|--------|---|---|---|
| 52 | | r. do Corvo | r. do Corvo |
| 53 | r. dos Biscainhos | r. dos Biscainhos | r. dos Biscainhos |
| 54 | r. das Cónegas | r. da Boavista | r. da Boavista |
| 55 | estrada de Real | estrada para Ponte de Lima | r. dos irmãos Roby |
| 56 | <i>Cangosta</i> do Pópulo | estrada de S. Martinho | r. de S. Martinho |
| 57 | l. dos Penedos | l. dos Penedos | P. Alexandre Herculano |
| 58 | r. dos Chãos de <i>Cyma</i> | r. de S. Vicente | r. de S. Vicente |
| 59 | <i>quingosta</i> da Escoura | travessa da Escoura | r. Gabriel Pereira de Castro |
| 60 | | travessa do Monte Crasto | travessa Gabriel Pereira de Castro (parcial) |
| 61 | r. das Palhotas | r. das Palhotas | av. Artur Soares/r. ds Palhotas |
| 62 | travessa das Therezinhas (1857) | travessa de S. Vicente | r. St ^a Teresa |
| 62a) | | r. da Hispanha (1857) | r. de Espanha |
| 63 | | l. de Santa Thereza | l. de Santa Teresa |
| 64 | r. de S. Barnabé | r. de S. Barnabé | r. de S. Barnabé |
| 65 | r. de Santo André | r. de Santo André | r. de Santo André |
| 66 | P. do Gavião | Campo Novo | P. Mousinho de Albuquerque |
| 67 | r. da Oliveira | r. da Oliveira | r. das Oliveiras |
| 68 | r. N ^a S ^a de Guadalupe | r. N ^a S ^a de Guadalupe | r. N ^a S ^a de Guadalupe |
| 69 | r. de S. Gonçalo | r. de S. Gonçalo | r. de S. Gonçalo |
| 70 | Campo de Sant' Anna | Campo de Santa Ana | Avenida Central |
| 71 | | Passeio Público | Avenida Central |
| 72a) | | r. lateral (Norte) | Avenida Central |
| 72b) | | r. lateral (Sul) | Avenida Central |
| 73 | <i>Cangosta</i> do Sardeal (1857) | r. dos quarteis | r. do Sardeal |
| 74 | r. da Regueira | r. de Camões | r. de Camões |
| 75 | | r. de Santa Margarida | r. de Santa Margarida |
| 76 | | Campo da Senhora a Branca | l. da Senhora a Branca |
| 77 | | <i>Cangosta</i> das Gavieiras | r. 31 de Janeiro |
| 78 | <i>quingosta</i> das Águas | travessa dos Congregados | r. do Raio (nascente) |
| 79 | <i>Cangosta</i> da Palha | <i>Cangosta</i> da Palha | r. Cons Novais e Sousa |
| 80 | r.(s) das Águas/S. Lázaro | r. das Águas | Av. da Liberdade (ex- AMGC) |
| 81 | r. da Ponte de Guimarães | r. da Ponte | Av. da Liberdade (Sul) |
| 82 | r. dos Granginhos | r. dos Granginhos | r. dos Granginhos |
| 83 | | r. do Raio | r. do Raio |
| 84 | | <i>Cangosta</i> do Fujacal (1857) | encerrada p/1978 (EPO,1995) |
| 85 | | <i>Cangosta</i> de Prados (1857) | tramo da Av. Imaculada Conceição (aprox.) |
| 86 | | <i>Cangosta</i> de Urjais (1857) | " " " " " " " " " |
| 87 | r. Direita | r. de S. Pedro de Maximinos | r. Direita |
| 88 | r. do Beco | l. do Beco | l. do Beco |
| 89 | | l. de S. Pedro de Maximinos | l. de Maximinos |
| 90 | | Estrada Real p/ Porto/Barcelos | r. Padre Cruz |
| 91 | | r. do Caires | r. do Caires |
| 92 | | travessa da Laranjeira | r. Moura Coutinho |
| 93 | | l. da Estação | l. da Estação |
| 94 | r. de Infias | r. Conselheiro Januário | r. Conselheiro Januário |
| 95 | | l. de Infias | l. de Infias |
| 96 | | Estrada Real p/ Ponte de Prado | EN N ^o 101 |
| 97 | | caminho do Areal | r. de Infantaria 8 |
| 98 | | r. do cemitério | r. do Areal de Baixo |
| 99 | | l do Cemitério | l. de Monte D`Arcos |
| 100 | | l. da Tamanca (1857) | r. de S. Domingos (parcial) |
| 101 | | <i>cangosta</i> das Enguardas | r. do Taxa |
| 102 | r. do Assento | r. do Assento (1857) | r. de S. Domingos |
| 103 | r(s). da <i>Régoa/ S. Vítor</i> | r(s). da <i>Régoa/ S. Vítor</i> | r. S Vítor |
| 104 | r. das Cazas Novas (1857) | r. D. Pedro V | r. D. Pedro V |
| 105 | | <i>cangosta</i> de Torneiros (1857) | r(s) Martins Sarmento e Bernardo Sequeira |

| ref(s) | designações em 1750 | designações em 1883 | designações actuais (algumas aprox.(s)) |
|--------|--------------------------------|---------------------------------|---|
| 106 | | caminho da Ribeira (1857) | r. Américo F. de Carvalho |
| 107 | | l. das Latinhas | l. Senhor dos Aflitos |
| 108 | | Estrada p/ Guimarães | EN N° 101 |
| 109 | r. Paymanta | r. Pae Amante/caminho das Lages | r. Conselheiro Lobato |
| 110 | | travessa do caminho do Scatlo | r. do Fujacal (parcial) |
| 111 | | r. do Avelino | r. Cardoso Avelino |
| 112 | Campo de Sant` Anna (à Arcada) | l. da Lapa | P. da República |
| 113 | Carvalheiras | Passeio Público d/ Carvalheiras | campo das Carvalheiras |

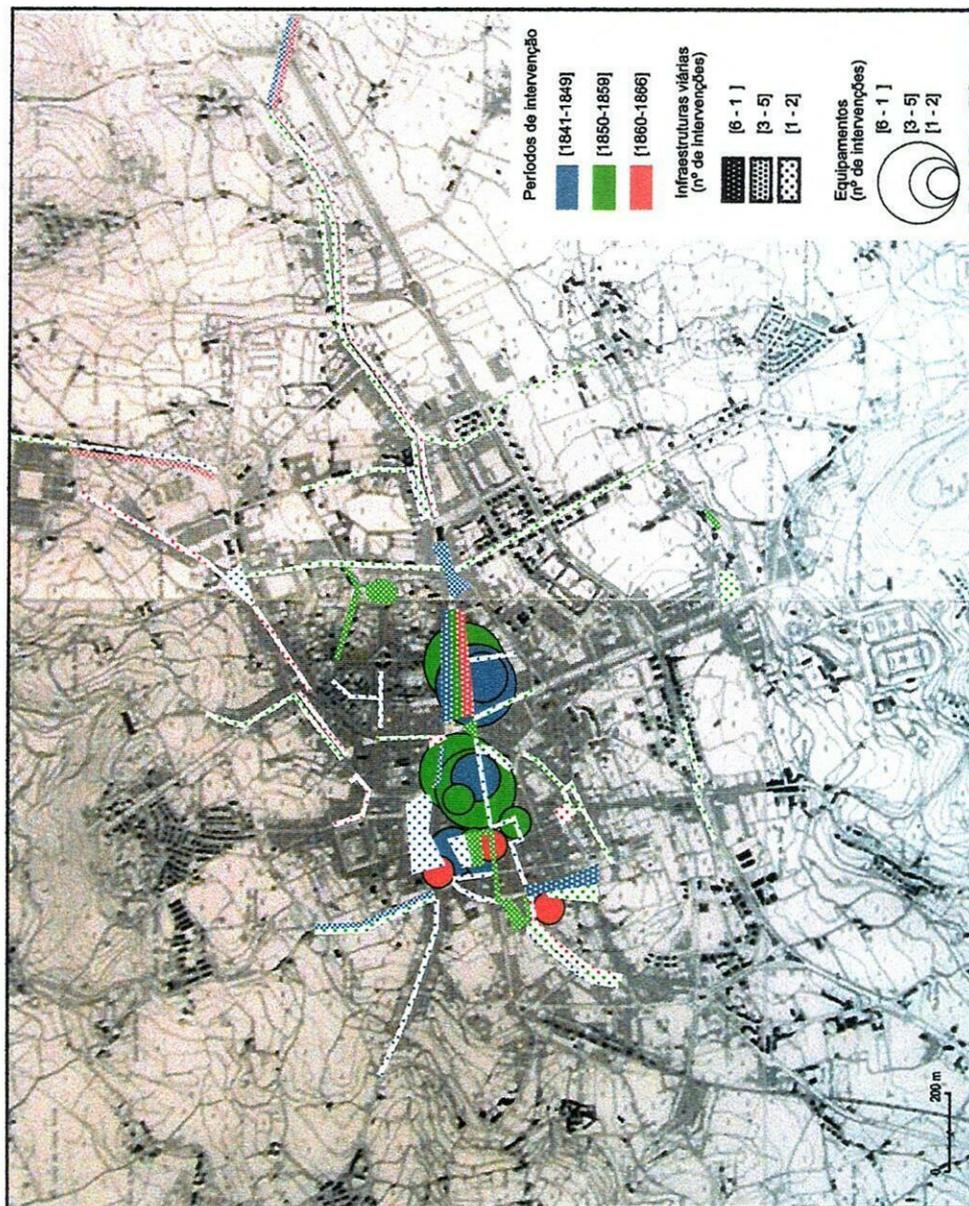
fontes: *Mappa das Ruas de Braga-1750* (ADB); *Braga Pitoresca ou a verdadeira Cyntra do Norte*, Planta, Pereira Caldas, 1857, Biblioteca Pública de Braga; *Planta Topographicade Braga*, (1883), in "Memorias do Bom Jesus do Monte", 4ª ed, Lisboa, 1883 de Diogo Pereira Forjaz de Sampaio Pimentel, Lithographia da Imprensa Nacional, Carvalho gr; e, Oliveira, Eduardo Pires - *Estudos Bracarense - 1- As alterações toponímicas (1380-1980)*; Braga, ASPA, 1982

Equipamentos e infraestruturas colectivas de Braga em 1883

| | |
|----------------|---|
| pop | Templo do ex- convento do Pópulo |
| inf | Quartel de infantaria |
| cav | Quartel de cavalaria |
| sal | convento do Salvador |
| dop | Direcção de Obras Públicas |
| peix | Mercado do Peixe |
| cari | Recolhimento da Caridade |
| carm | Convento e Templo de N ^a S ^a do Carmo |
| tra | linha de <i>tramway</i> (Americano) |
| sem | antigo Seminário de S. Pedro e S. Paulo |
| beat | Recolhimento das Beatas de St ^o António |
| cae | Colégio de S. Caetano |
| cam | Paços do Concelho |
| paç | Paço Aquiepiscolpal |
| fra | Templo de S. Francisco |
| ger | Teatro de S. Geraldo |
| ban | Banco do Minho |
| lap | Templo da Lapa |
| cad | cadeia |
| joã | Templo de S. João |
| ped/pau | Seminário de S. Pedro e de S. Paulo |
| rep | repartições públicas |
| tiag | Templo de Santiago |
| seb | Templo de S. Sebastião das Carvalheiras |
| reg | Asilo da Regeneração |
| max | Templo de Maximinos |
| est | Estação terminal dos caminhos de ferro |
| cru | Templo de Santa Cruz |
| rem | convento das religiosas de N ^a S ^a da Piedade |
| hosp | Templo e hospital de S. Marcos |
| tel | Estação telegrafo-postal |
| asi | Asilo dos entrevados de S. José |
| pont | jardim e capela de S. João da Ponte |
| ban | banhos termais (sulfúreos) |
| cong | Templo dos Congregados |
| lic | Liceu de Braga |
| desv | Asilo de 1 ^a infância desvalida de D. Pedro V |
| conv | Recolhimento das Convertidas de St ^a M ^a Madalena |
| bran | Templo de N ^a S ^a a Branca |
| quad | Templo de N ^a S ^a de Guadalupe |
| vit | Templo de S. Vitor |
| mir | Mirante da Cruz do Abade |
| acad | Colégio Académico |
| ter | convento de Santa Tereza |
| vic | Templo de S. Vicente |
| espi | Colégio do Espírito Santo |
| recol | Convent. d/s Recolhid.s d/ Terceira Ordem d/ Penitência |
| meni | Conservatório do Menino de Deus |
| cem | cemitério municipal de Monte D`Arcos |

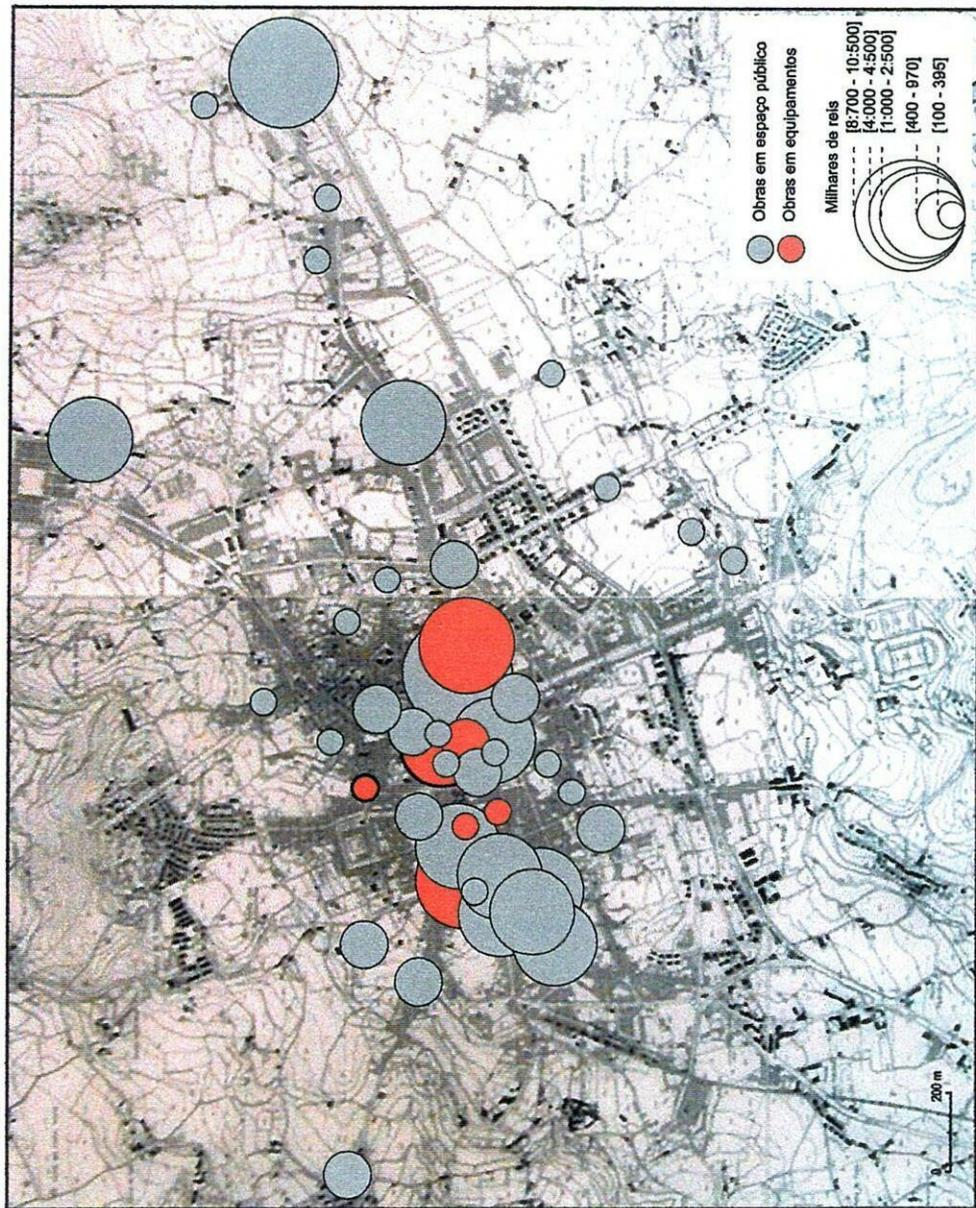
fontes: *Planta Topographicade Braga*,(1883),in "*Memorias do Bom Jesus do Monte*", 4^a ed, Lisboa, 1883 de Diogo Pereira Forjaz de Sampaio Pimentel, Lithographia da Imprensa Nacional, Carvalho gr

Intervenções em infraestruturas viárias e equipamentos da cidade de Braga
(1841 - 1866)



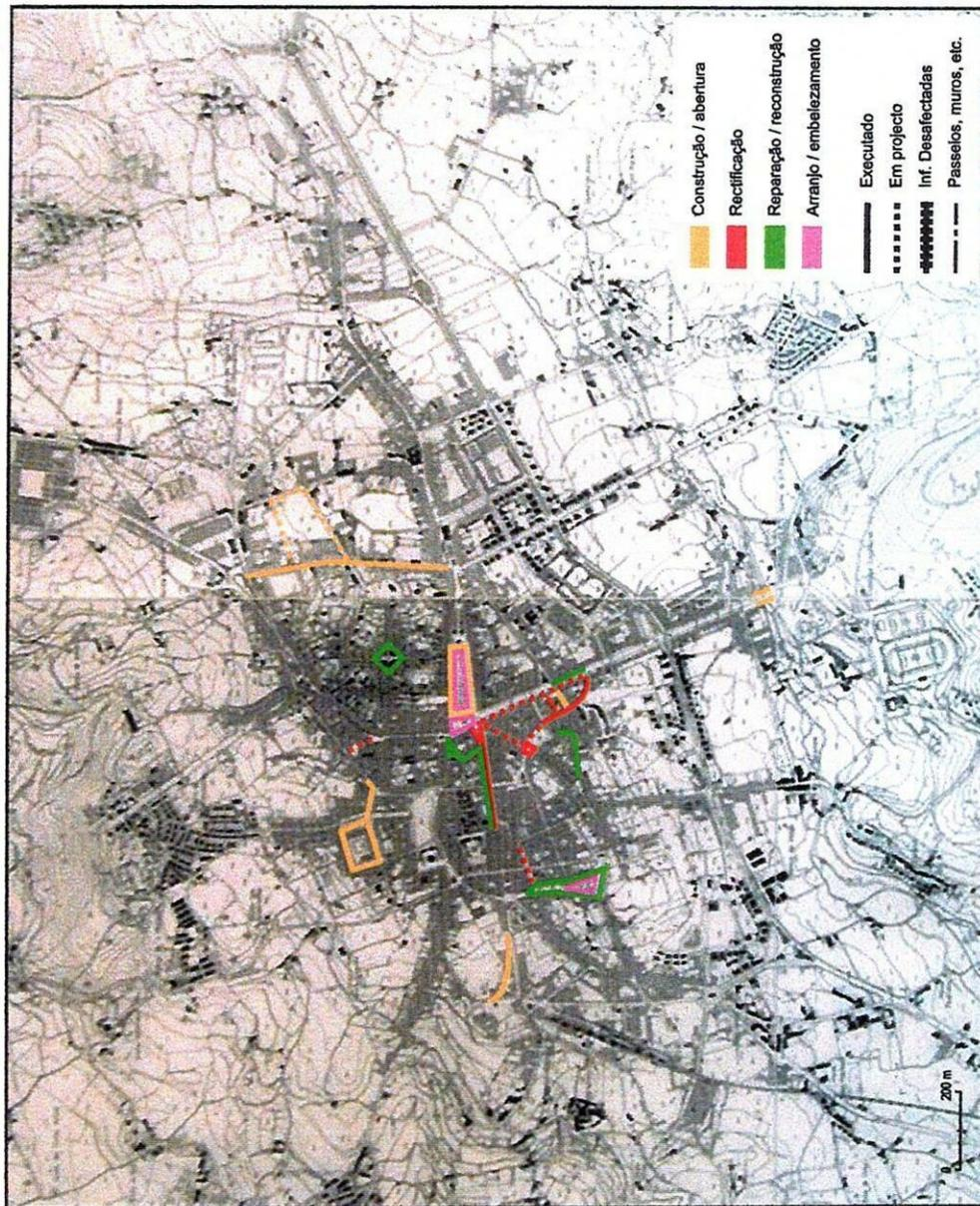
Fonte: Livro de Obras da Câmara (1841-1866) - AMB / CMB

Despesas com obras por local de intervenção (1841 - 1866)



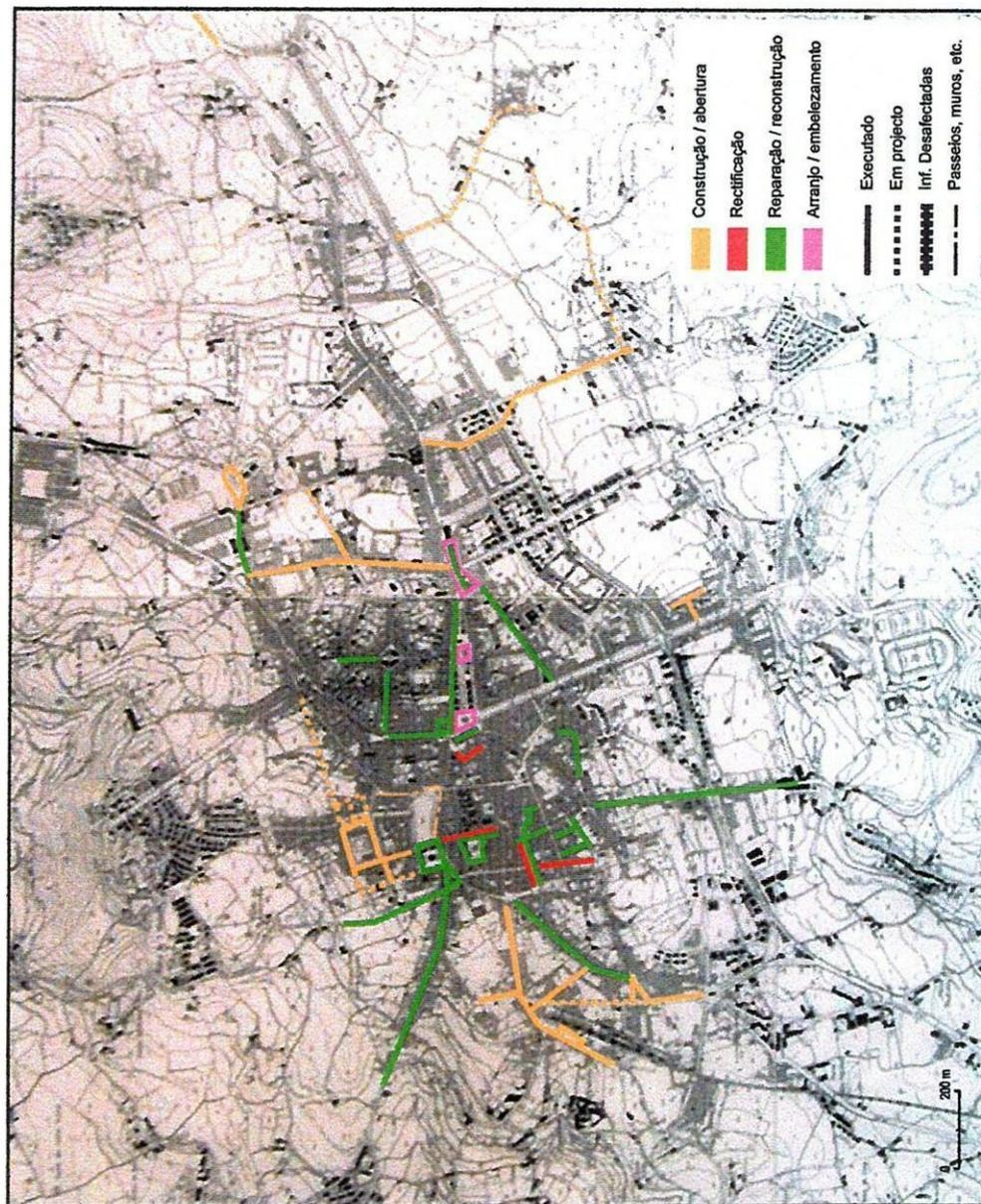
Fonte: Livros de Obras da Câmara (1841-1866) / AMB

Tipos de intervenção nas infraestruturas viárias da cidade de Braga
(1860 - 1869)



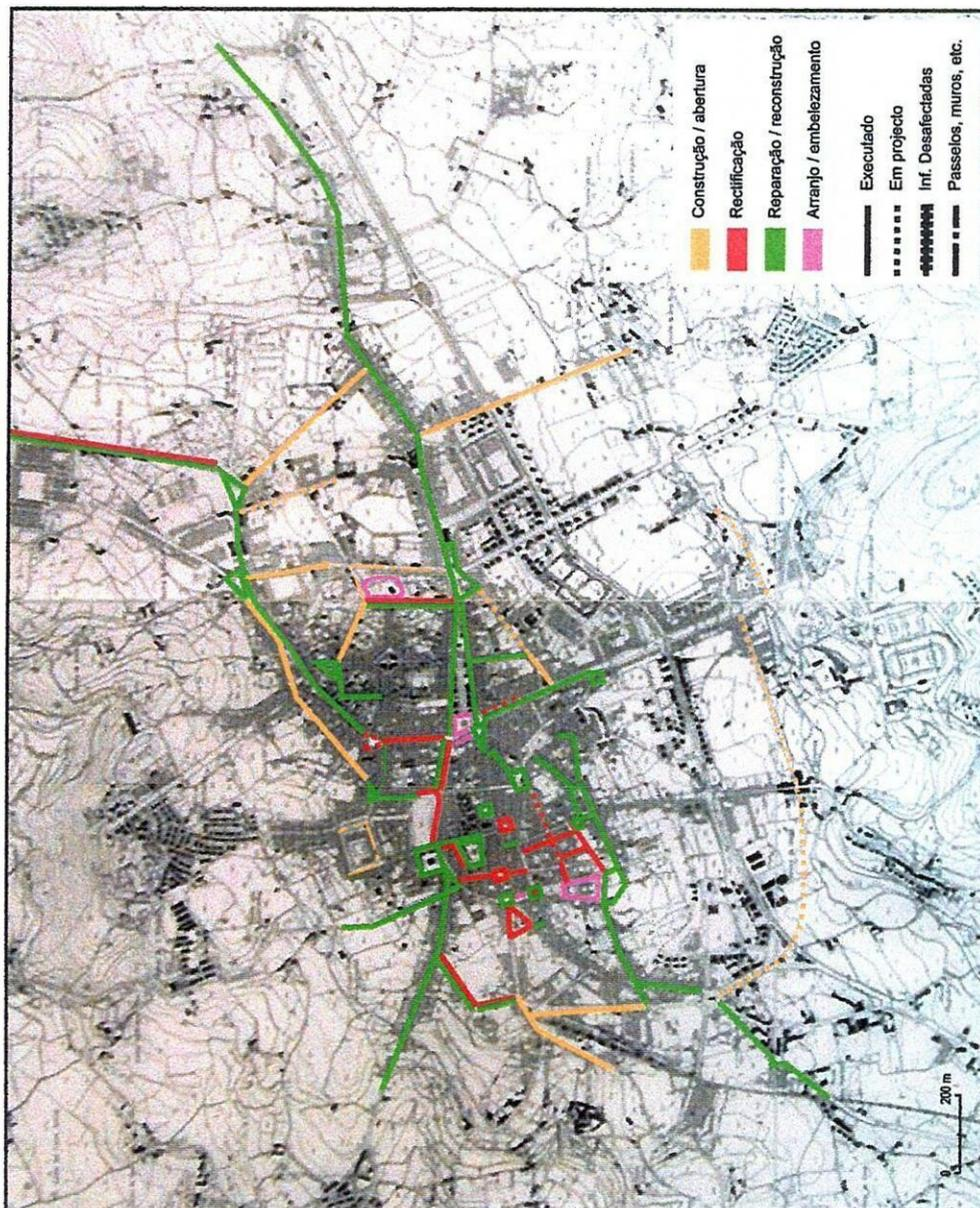
Fonte: Série das "Obras Urbanas" - AMB / CMB

Tipos de intervenção nas infraestruturas viárias da cidade de Braga
(1870 - 1879)



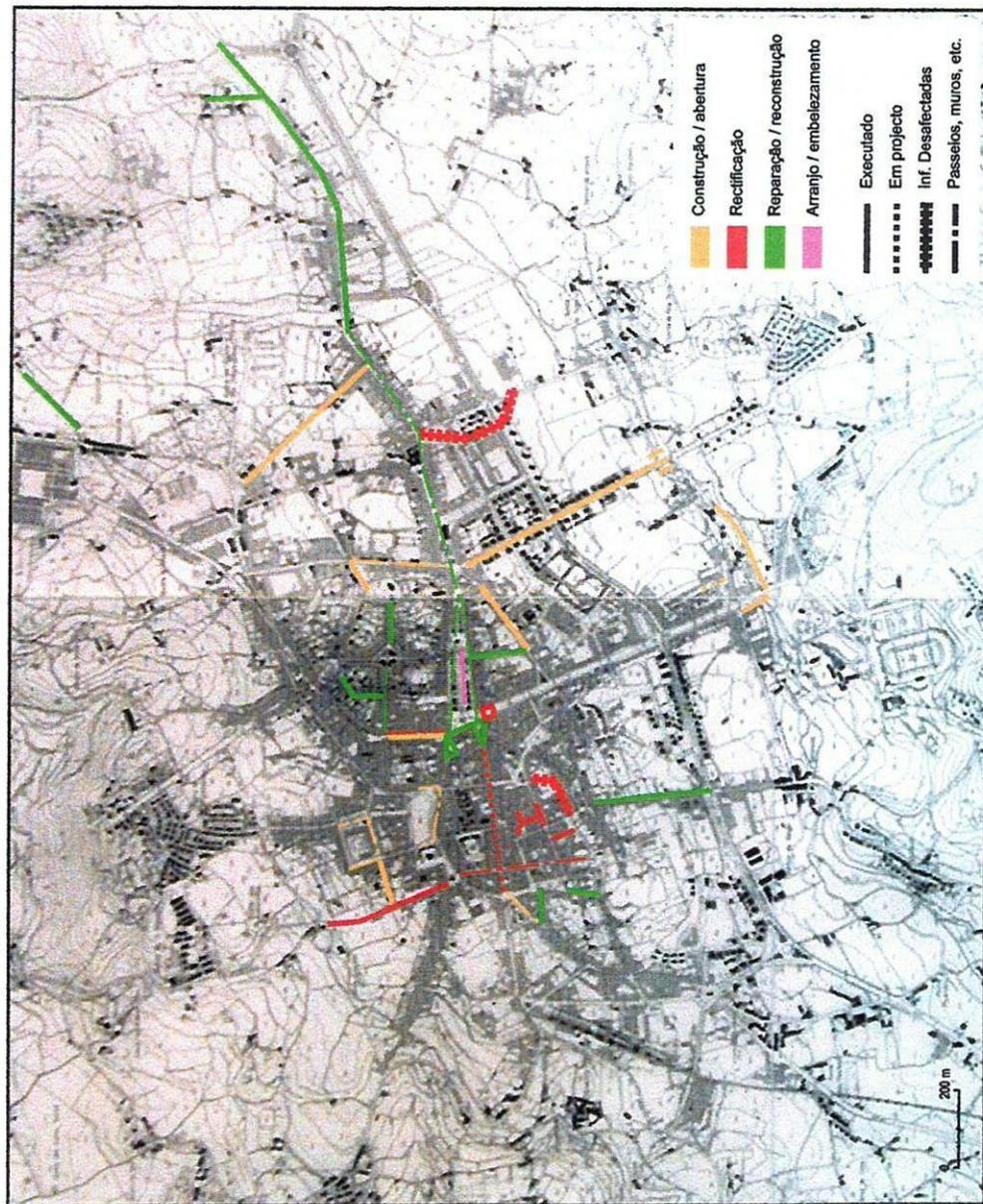
Fonte: Série das "Obras Urbanas" - AMB / CMB

Típos de intervenção nas infraestruturas viárias da cidade de Braga
(1880 - 1889)



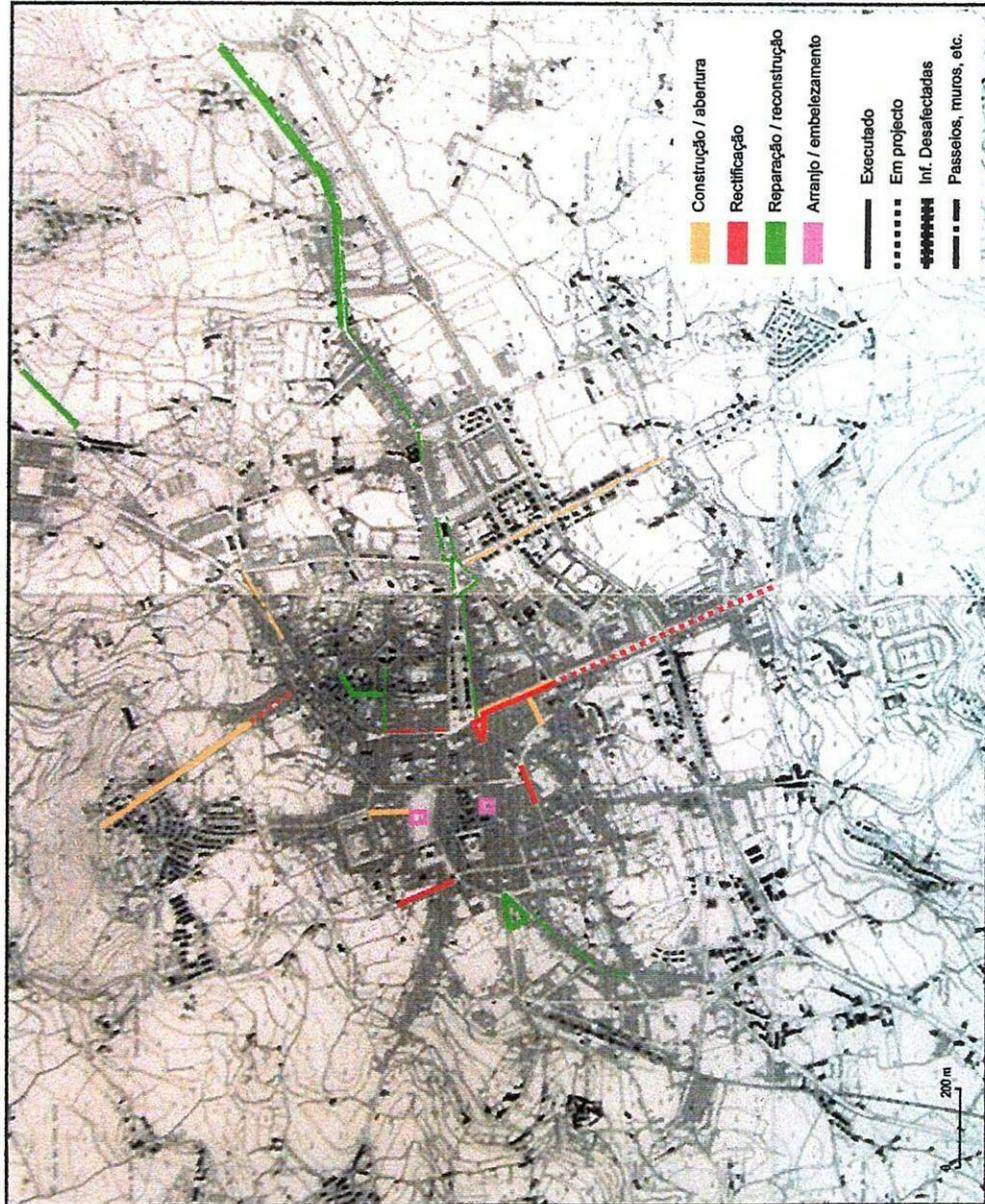
Fonte: Série das "Obras Urbanas" - AMB / CMB

Tipos de intervenção nas infraestruturas viárias da cidade de Braga
(1890 - 1899)



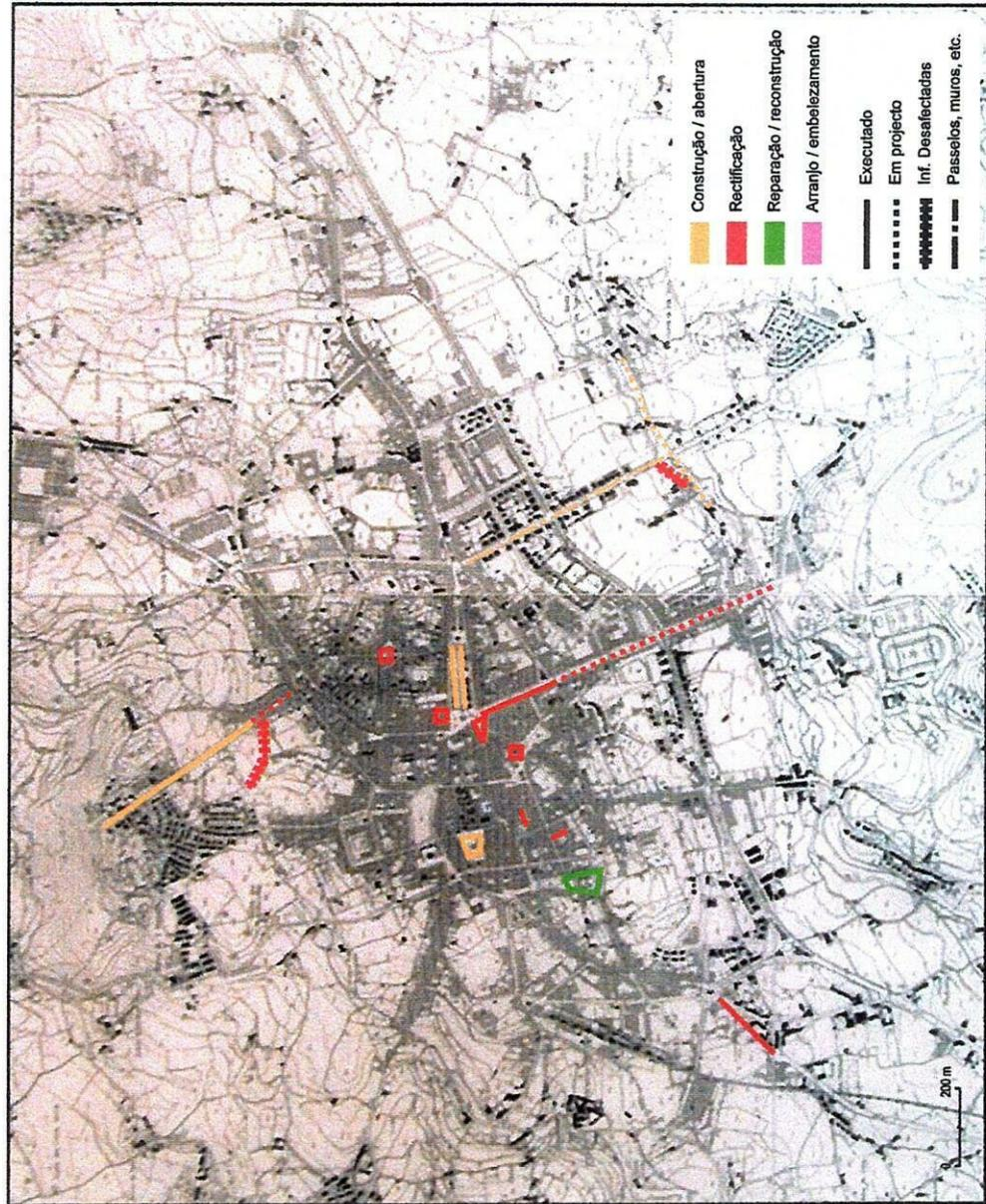
Fonte: Série das "Obras Urbanas" - AMB / CMB

Tipos de intervenção nas infraestruturas viárias da cidade de Braga
(1900 - 1909)



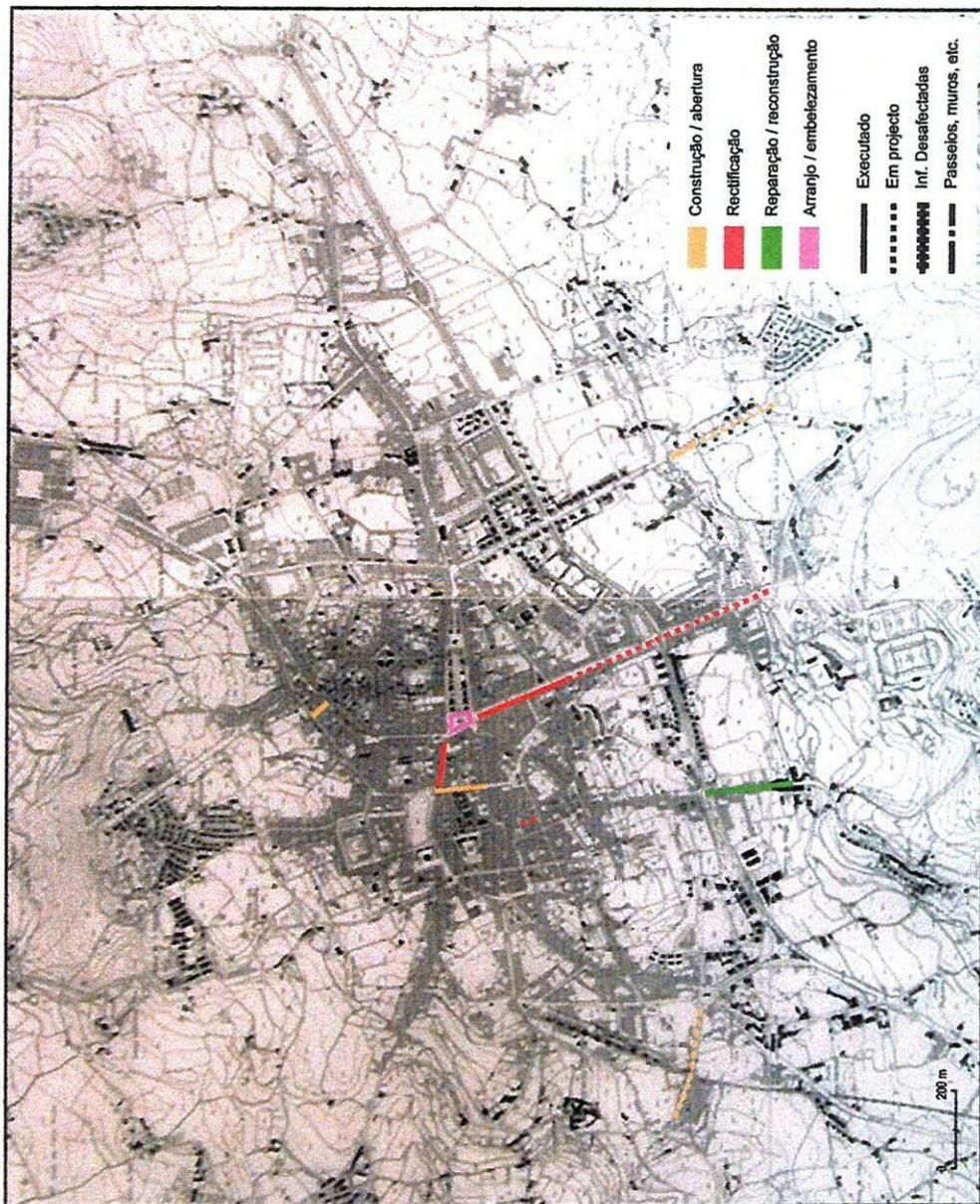
Fonte: Série das "Obras Urbanas" - AMB / CMB

Tipos de intervenção nas infraestruturas viárias da cidade de Braga
(1910 - 1919)



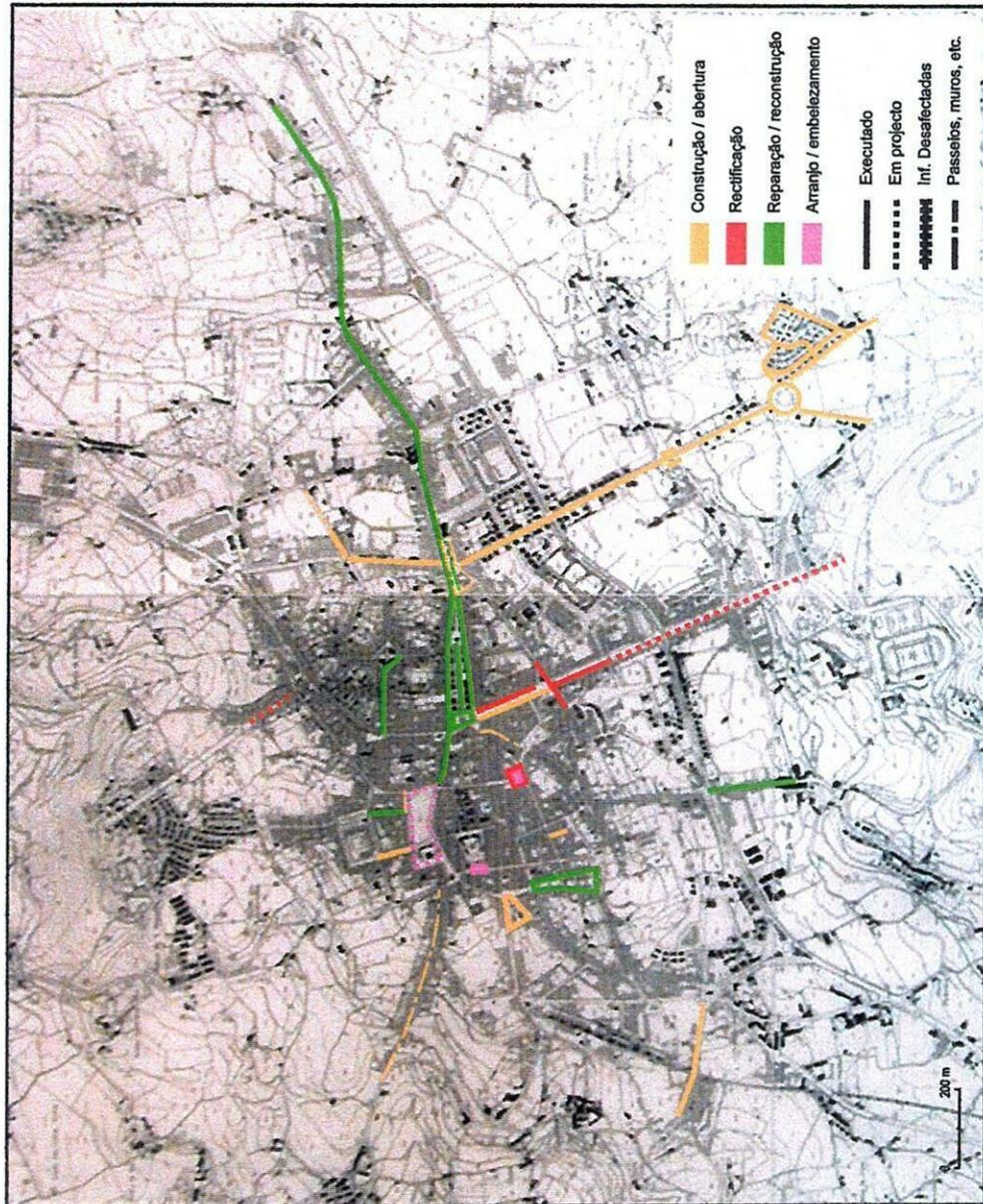
Fonte: Série das "Obras Urbanas" - AMB / CMB

Tipos de intervenção nas infraestruturas viárias da cidade de Braga
(1920 - 1929)



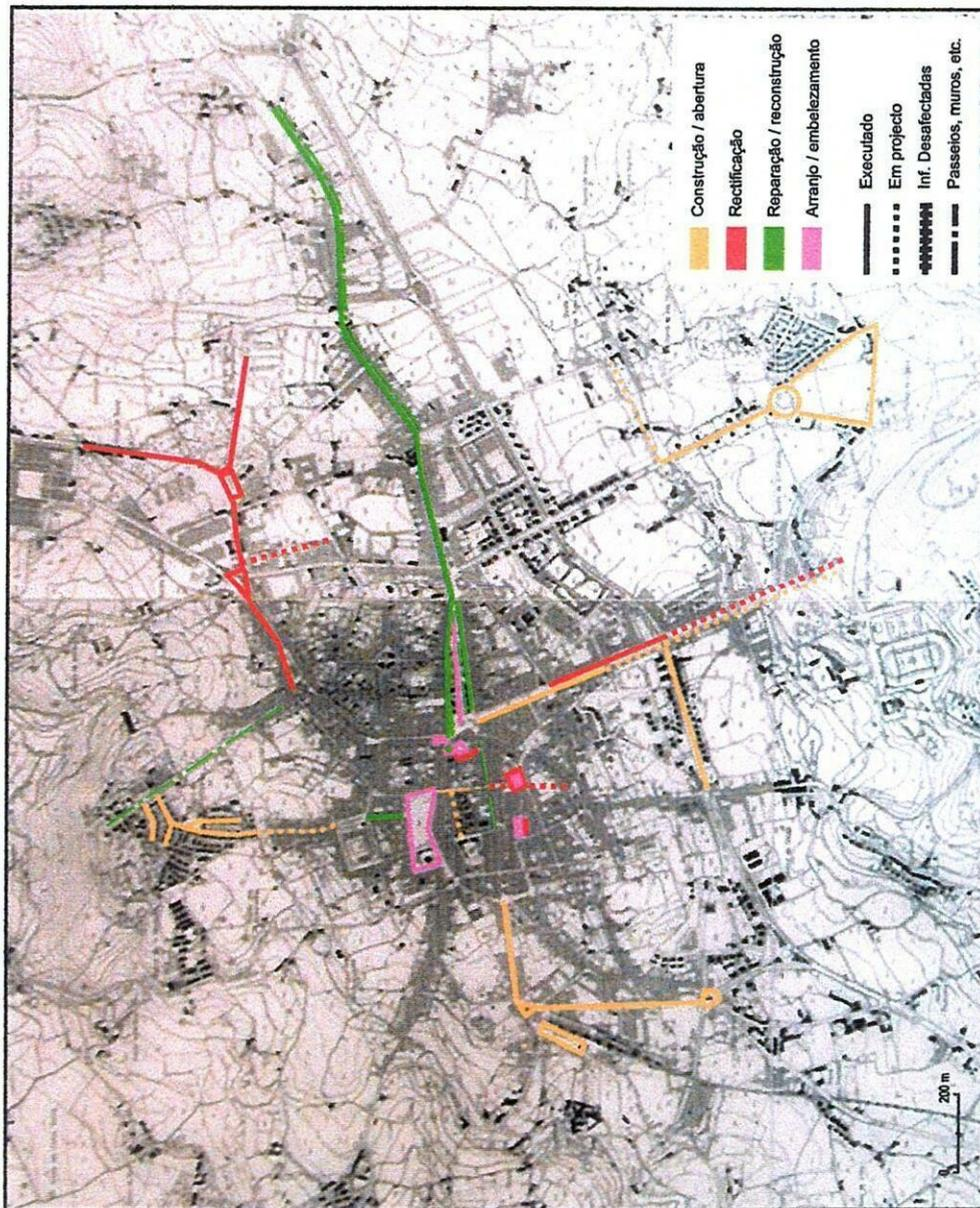
Fonte: Série das "Obras Urbanas" - AMB / CMB

Tipos de intervenção nas infraestruturas viárias da cidade de Braga
(1930 - 1939)



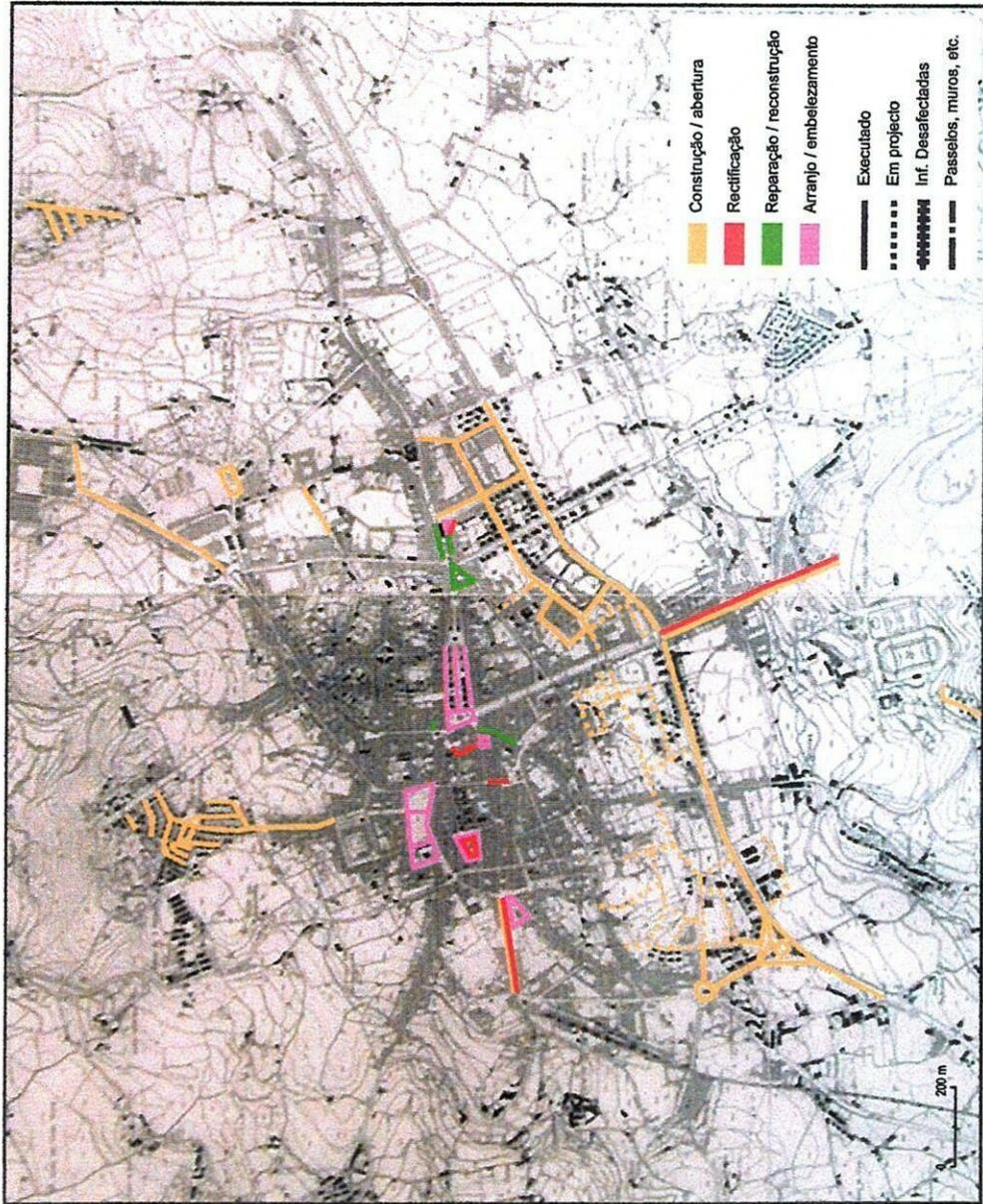
Fonte: Série das "Obras Urbanas" - AMB / CMB

Tipos de intervenção nas infraestruturas viárias da cidade de Braga
(1940 - 1949)



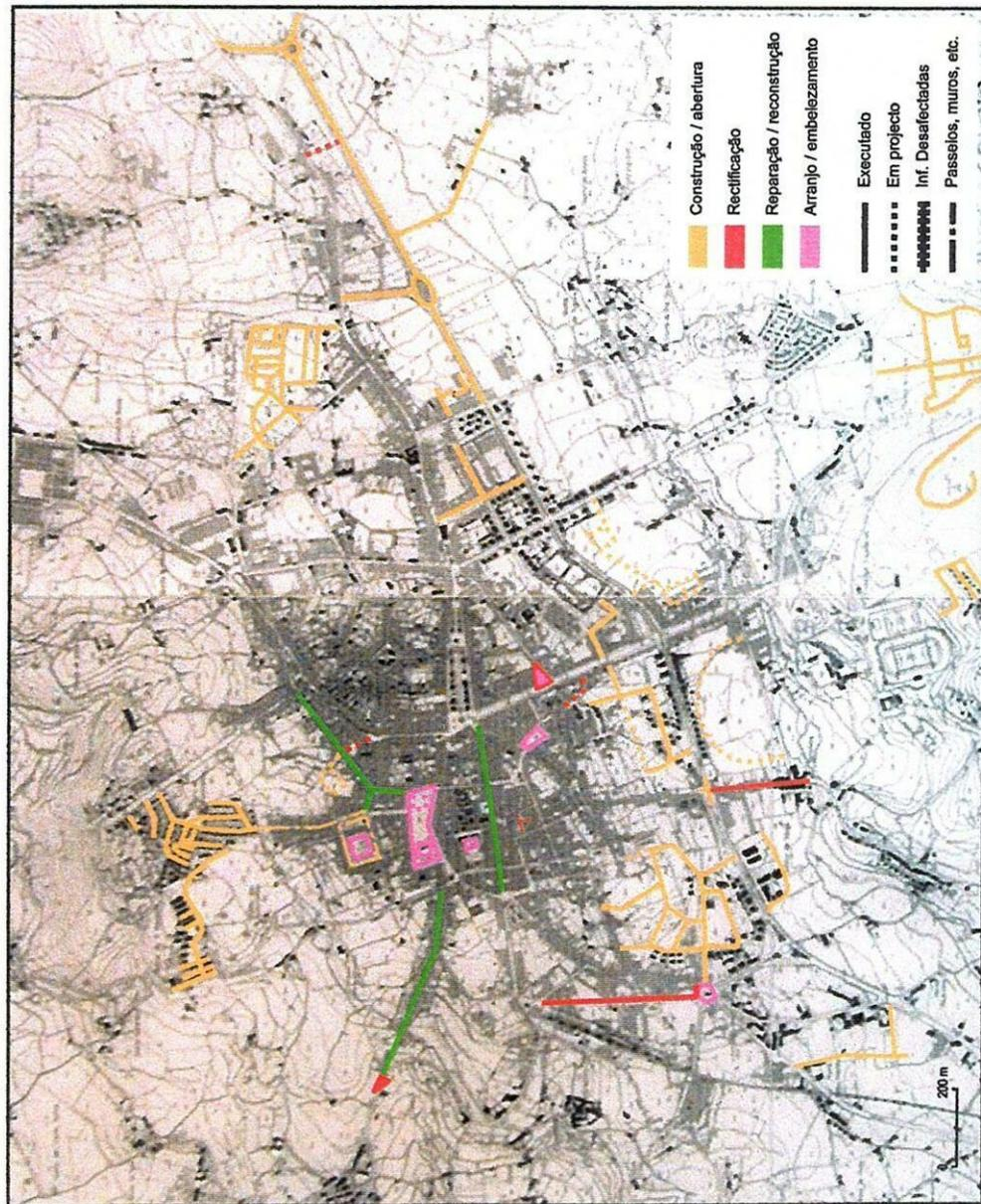
Fonte: Série das "Obras Urbanas" - AMB / CMB
Nota: Não inclui as propostas enunciadas no Antep-Projecto E. De Gröer

Tipos de intervenção nas infraestruturas viárias da cidade de Braga
(1950 - 1959)



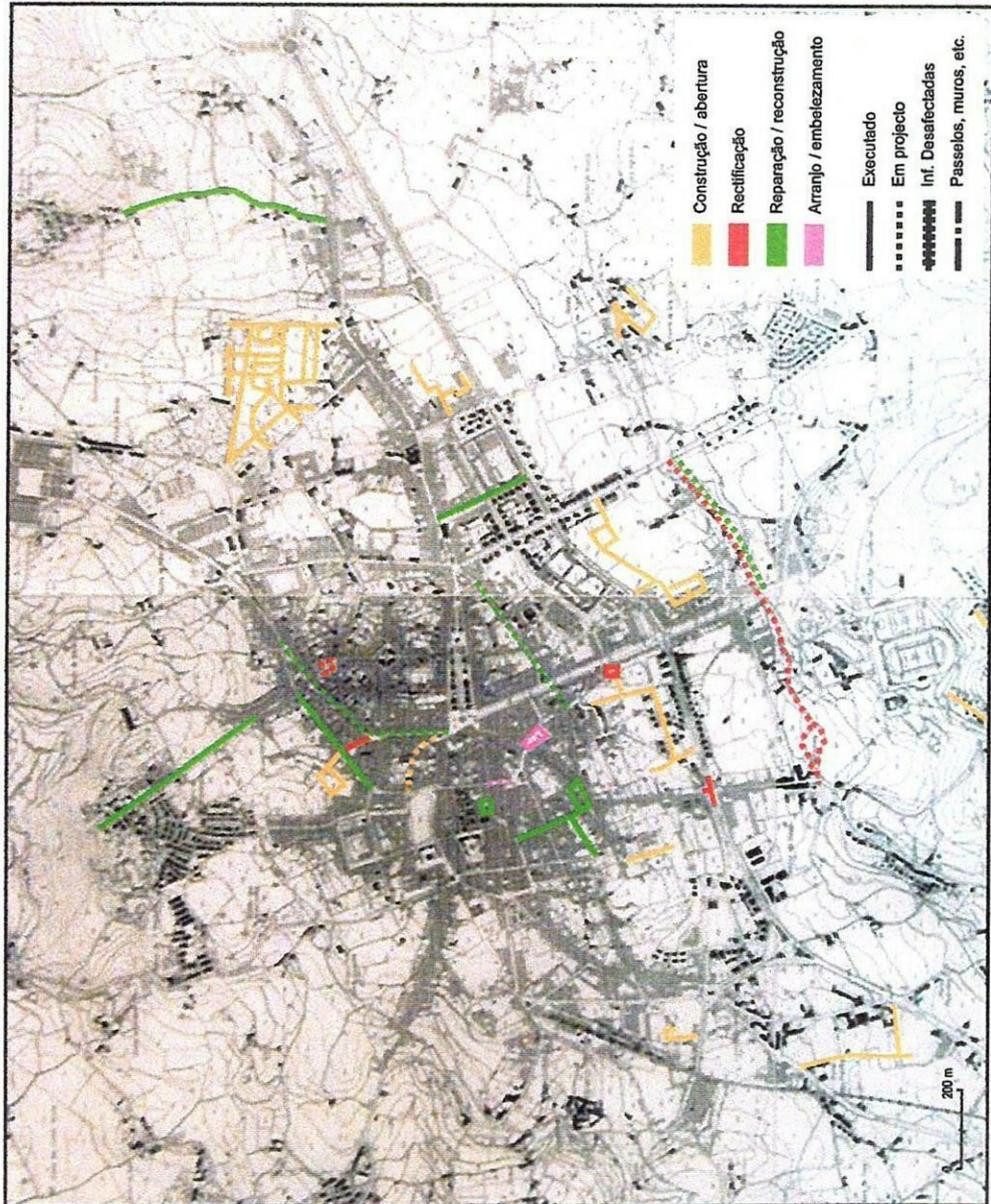
Fonte: Série das "Obras Urbanas" - AMB / CMB

Tipos de intervenção nas infraestruturas viárias da cidade de Braga
(1960 - 1969)



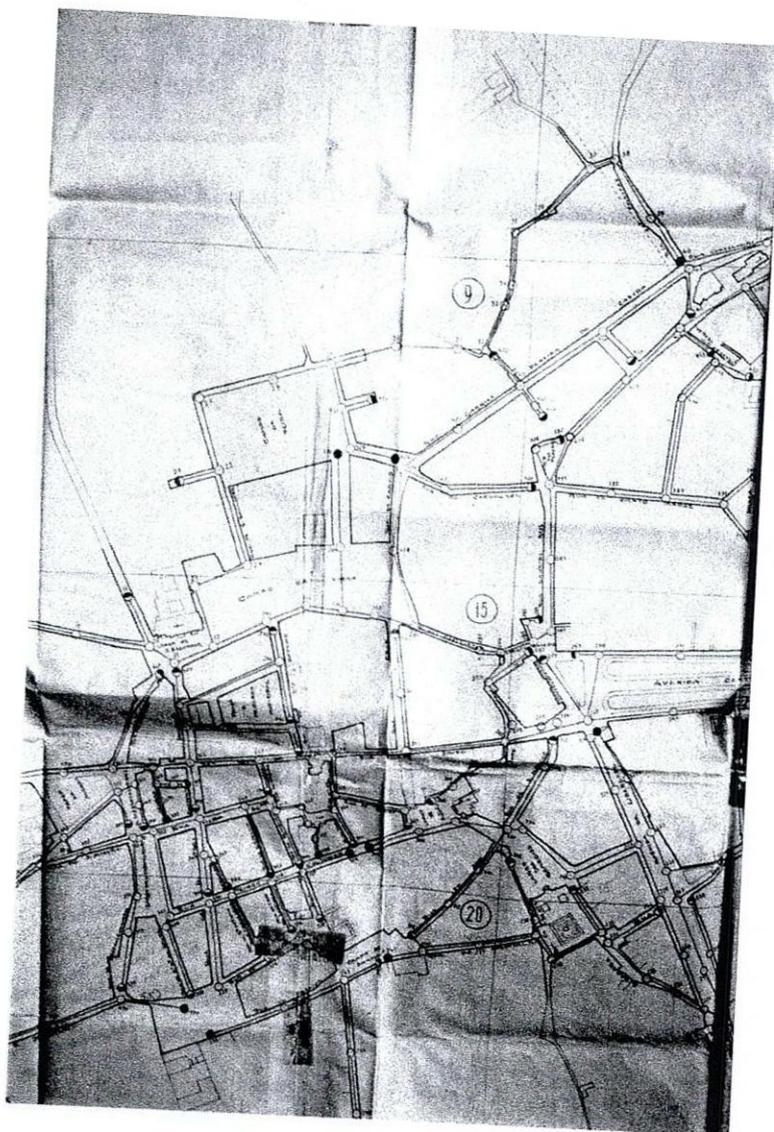
Fonte: Série das "Obras Urbanas" - AMB / CMB

Tipos de intervenção nas infraestruturas viárias da cidade de Braga
(1970 - 1974)



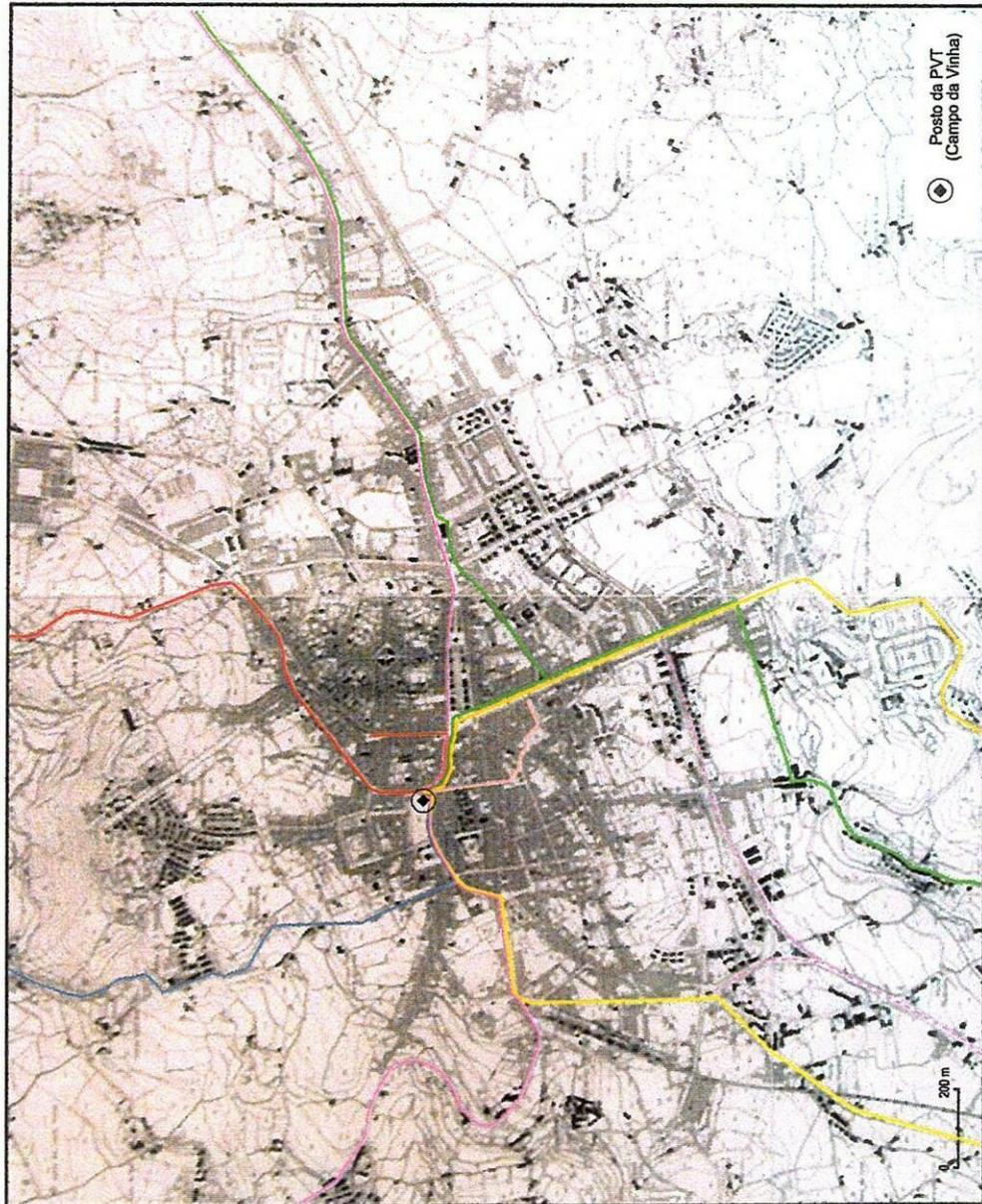
Fonte: Série das "Obras Urbanas" - AMB / CMB

Município de Braga
Projecto da Rede de Esgotos
-19(28-35)-



Rede Geral - Planta, 1/2000, 19(28-35), 1, DGOTPU - Lisboa - Campo Grande - s/ legenda

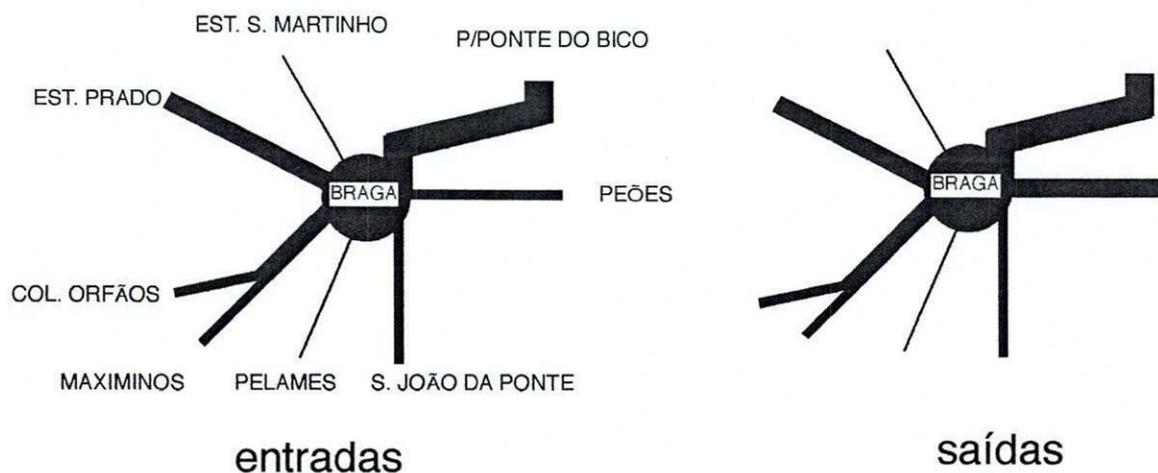
Circulação intraurbana das empresas de camionagem em 1959



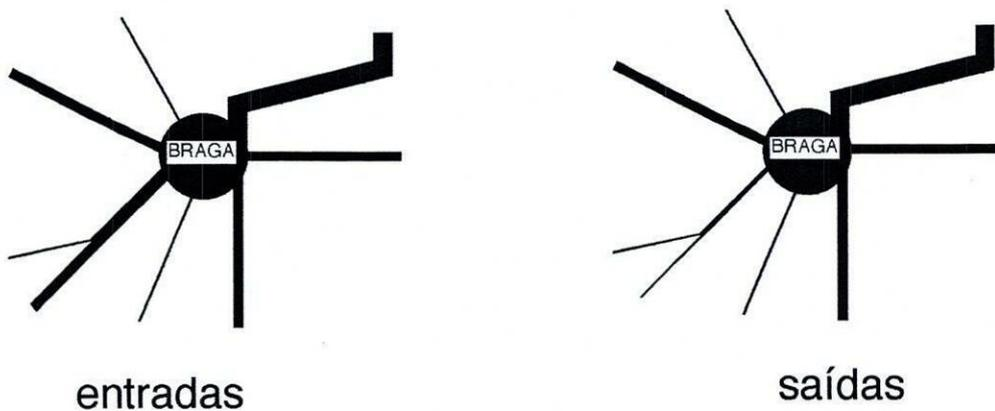
Fonte: "Série das Obras Urbanas"; Cx 33 - AMB / CMB

Entradas e saídas de carreiras rodoviárias em Braga (1964/65)

terça-feira(22-1-1965)
(dia de feira semanal)



quinta-feira(22-12-1964)

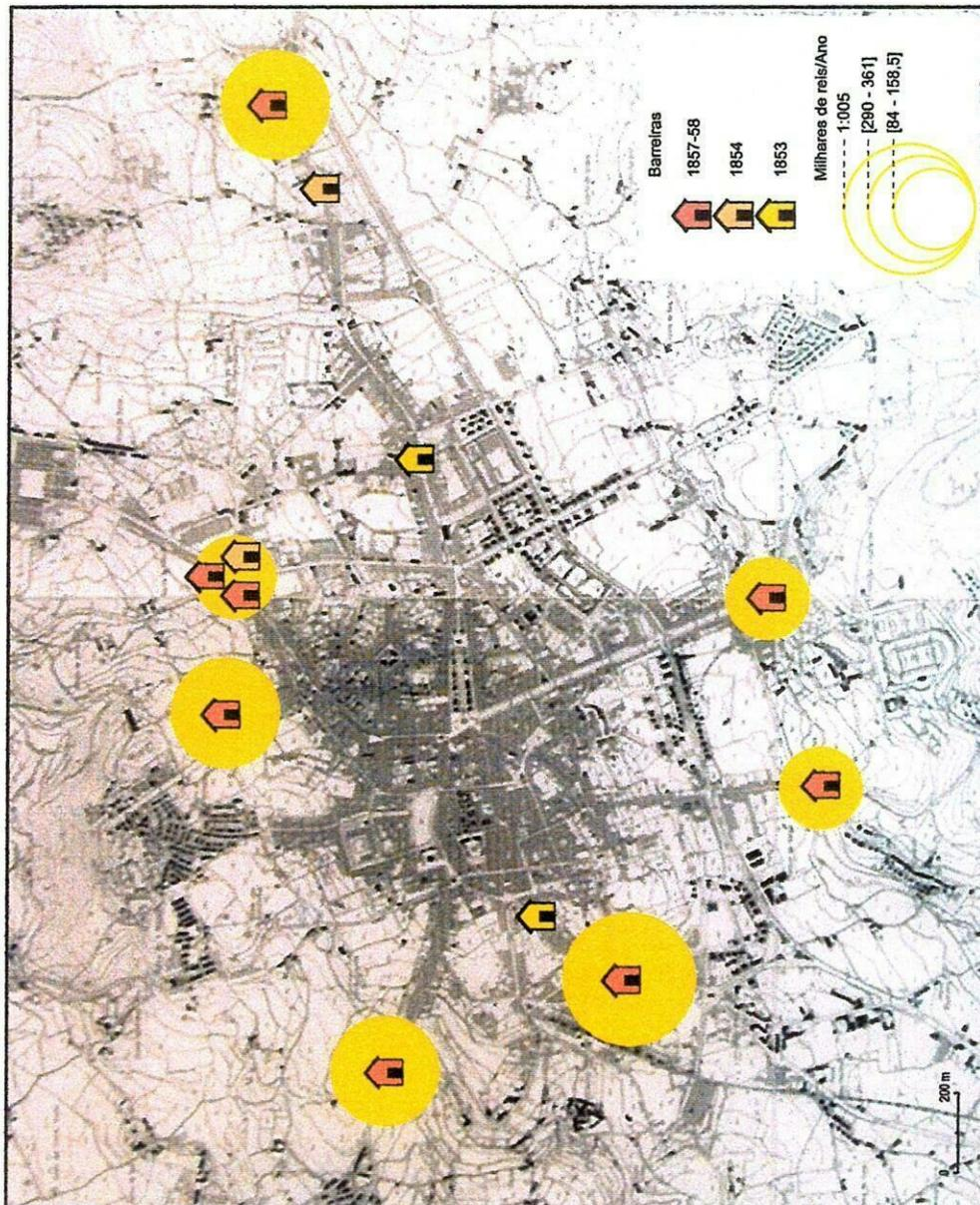


legenda

| | |
|--|-------------------|
| | [4-25] camionetas |
| |]25-64] " " |
| |]64-83] " " |
| | >v=135 " " |

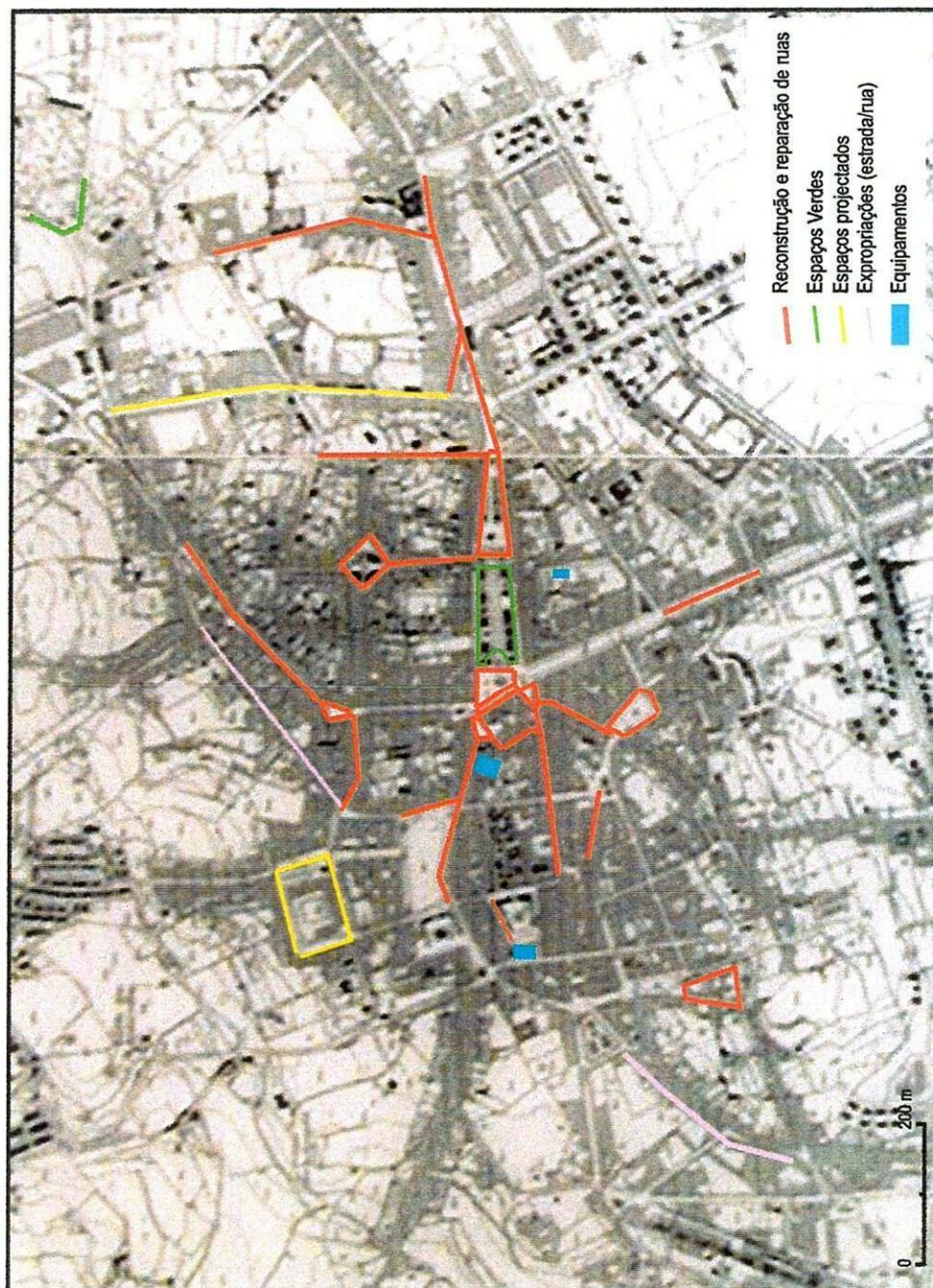
fonte: série das OU- AMB; cx33

"Barreiras" da cidade de Braga (1853 e 1858)



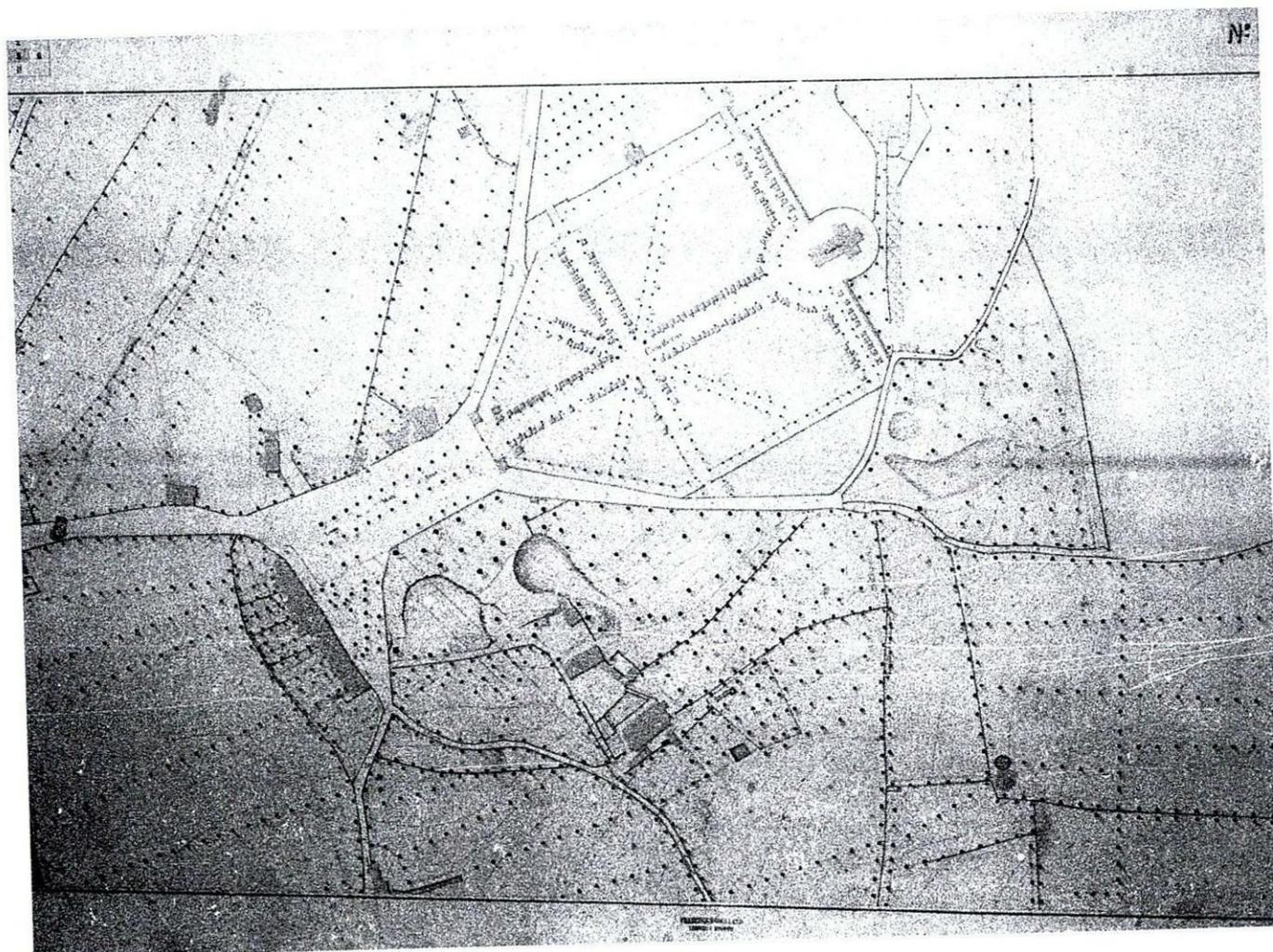
Fonte: ASC - AMB / CMB

Programa das diversas obras da cidade de Braga 1/12/1864



fonte: ASC/CMB

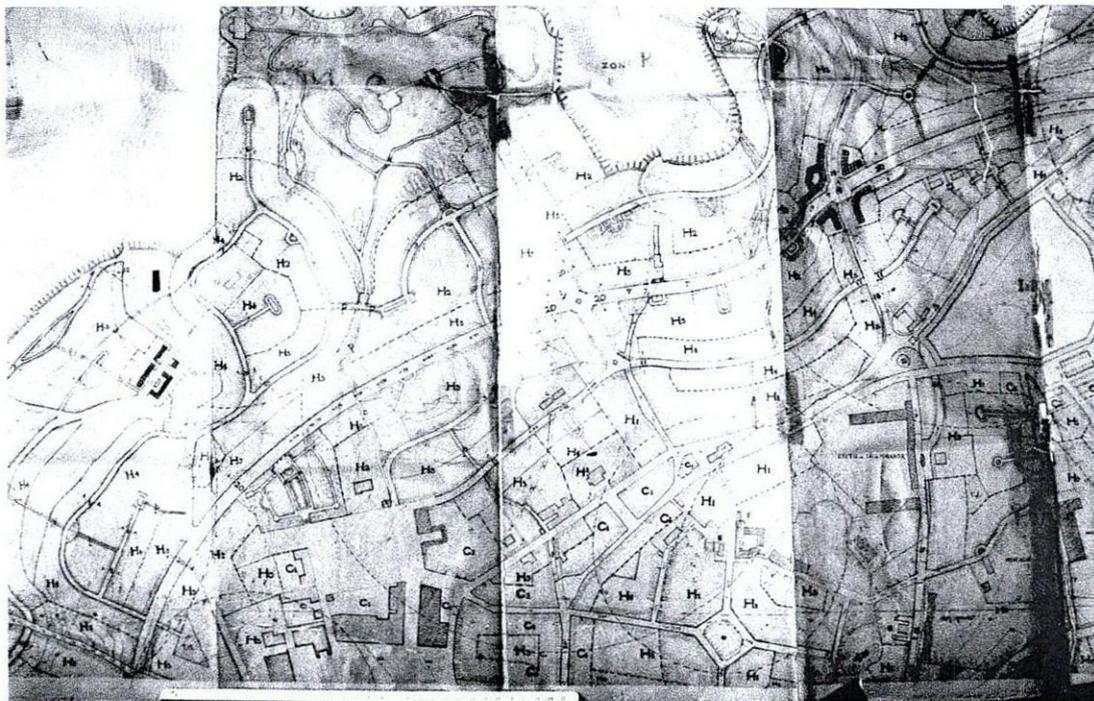
Planta de Braga
área do cemitério - folha n°5
(1883/84)




Francisco Goullard, 1/500, 1883/84, folhas aguareladas - 30, Arquivo de Obras da Câmara Municipal de Braga

**Plan d'Aménagement et D'extension de Braga
(avant-project)
(1942)**

anexo 28




pormenor a Norte



pormenor do centro da cidade

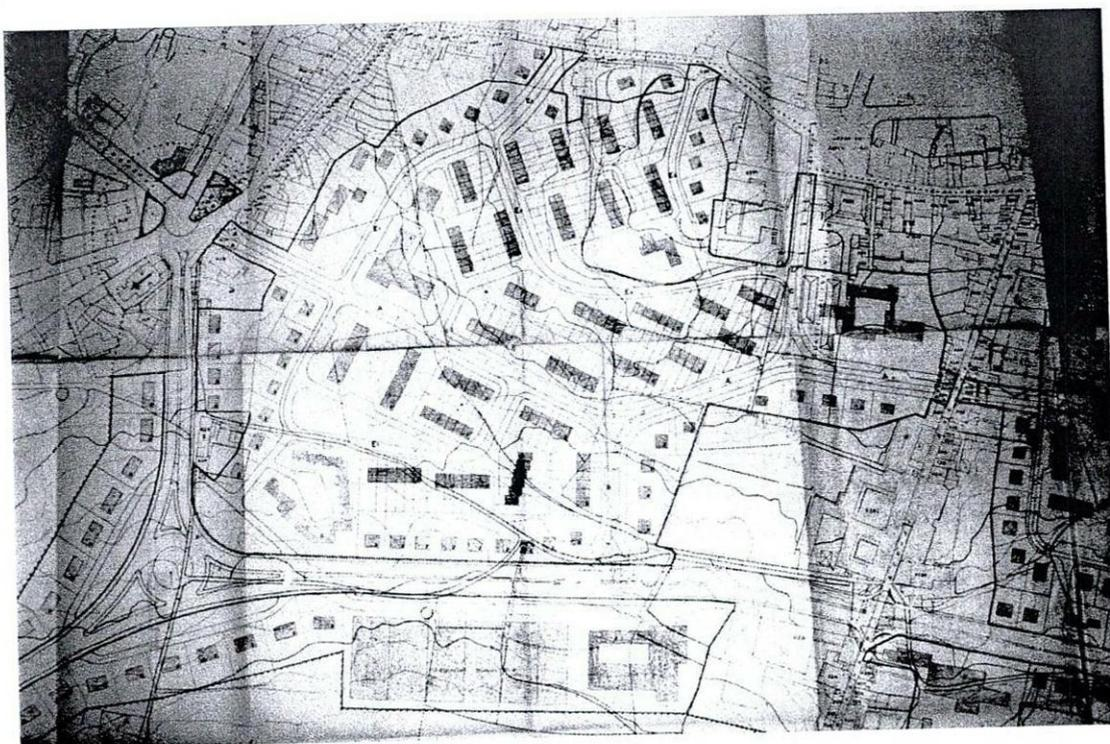
Plano Parcial de Urbanização a Sul de Braga
Planta de urbanização - 9

(1958)



Miguel Rezende, 1/1000, 1958, 1 - Lisboa - DGOTPU, 1958

Plano Parcial de Urbanização a Sul de Braga
Planta de Trabalho - 3
(1958)



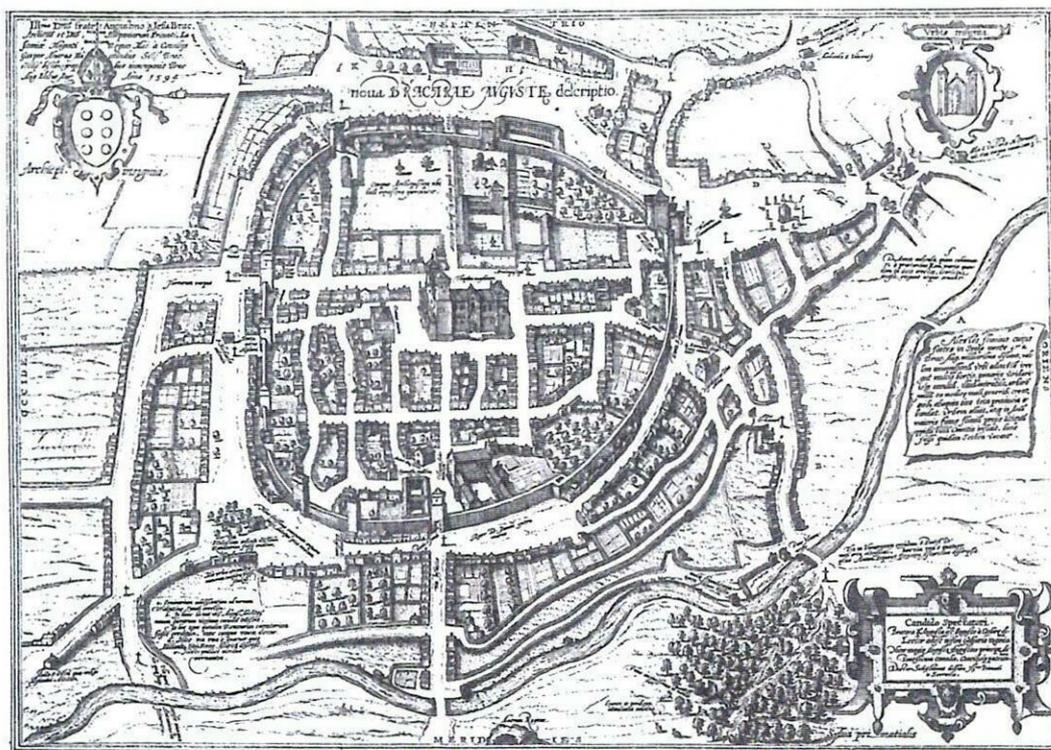
pormenor da colina de *Maximos*

Miguel Rezende, 1/1000, 1958, 1 - DGOTPU, 1958

**Planos de Obras provisórios e definitivos
de
Melhoramentos Urbanos (1959-1975)**

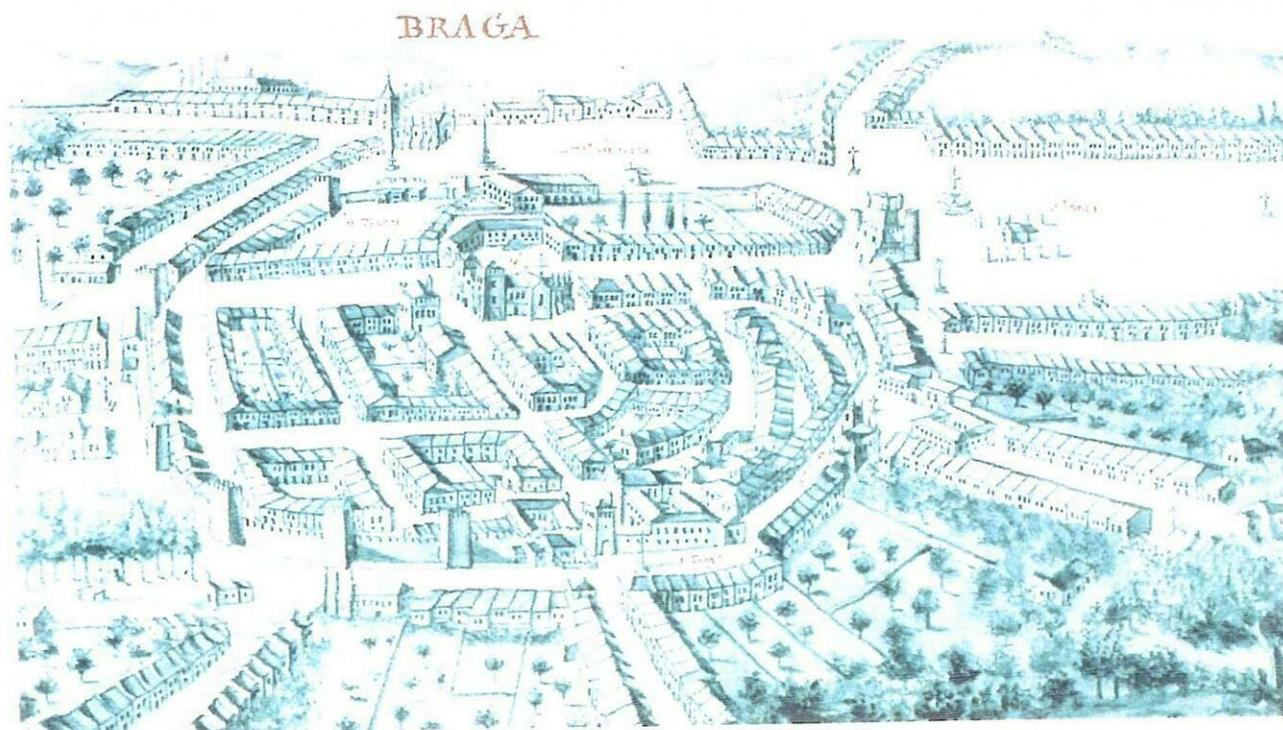
| descrição das obras | processo | 1959 | 1960 | 1961 | 1962 | 1963 | 1964 | 1965 | 1966 | 1967 | 1968 | 1969 | 1970 | 1971 | 1972 | 1974 | 1975 |
|--|------------|-----------------|------|------|------|------|------|------|-----------------|--------------------------------|------------------|------------------|-------------------|-------------------|-------------------|------|---------------------|
| infraestruturas/arranjos urbanos | | | | | | | | | | | | | | | | | |
| planta topográfica de Braga | U-174-A-43 | | | | | | | | | | | | | | | | |
| pavimentação dos arruamentos no parque do Bom Jesus | 71/MU/49 | 1 st | | | | | | | | saldo | | | | | | | |
| pavimento larg da estação e r. Andrade Corvo - Arco | 178/MU/49 | 2 st | | | | | | | | 4 st | | | | | | | |
| urbanização da zona à volta da Escola Industrial | 90/MU/53 | | | | | | | | | | | | | | | | |
| arranjo do pavimento da Arcada, Praça da República | 279/MU/55 | | | | | | | | | | | | | | | | |
| prolongamento da rua dos Chãos | 52/MU/56 | | | | | | | | | | | | | | | | |
| construção de novos arruamentos em Braga (c/descriç) | 52/MU/56 | 1 st | | | | | | | 3 st | | | | | | | | 7 st |
| construção de um arruamento- larg Maximinos/a. Salazar | 97/MU/56 | | | | | | | | | | | | | | | | 1,2,3 st |
| paviment arruament lig larg M.te D` Arcos ao quartel Inf | 97/MU/60 | | | | | | | | | | | | | | | | |
| transferência da Igreja de S. Lázaro | 210/MU/63 | | | | | | | | | | | | | | | | |
| urbanização a Sul do Hospital de S. Marcos | 170/MU/65 | | | | | | | | | | | | | | | | |
| construção de novos acessos à Faculdade de Filosofia | 35/MU/65 | | | | | | | | | | | | | | | | |
| Campo da Feira | 520/MU/65 | | | | | | | | | | | | | | | | |
| Reconstrução de uma Fonte Joanina na Prç do Município | 75/MU/67 | | | | | | | | | contêlu | | | | | | | 2 st |
| construção dos acessos à central de camionagem | 291/MU/69 | | | | | | | | | | | | | | | | |
| urbanização da zona do Conservatório Regional de Música | | | | | | | | | | | | | | | | | |
| arranjo do largo Carlos Amarante | 63/MU/68 | | | | | | | | | | | | | | | | |
| Urbanização em volta da Escola Preparatória e Pavilhão | 114/MU/69 | | | | | | | | | | | | | | | | |
| pavimentação da rua do Raio | 355/MU/71 | | | | | | | | | | | | | | | | |
| urbanização da zona de Maximinos | 537/EU/71 | | | | | | | | | | | | | | | | |
| pavimentação da rua-estrada dos Barbosas | 354/MU/71 | | | | | | | | | | | | | | | | |
| pavimentação do largo do Senhor dos Afritos | 227/MU/74 | | | | | | | | | | | | | | | | |
| abastecimento de água à cidade e freguesias vizinhas | 705-A | | | | | | | | | | | | | | | | |
| regularização do rio Este | 26345/1D | | | | | | | | | | | | | | | | |
| iluminação pública de Tenões | | | | | | | | | | | | | | | | | |
| obras urbanas relacionadas com a Igreja | | | | | | | | | | | | | | | | | |
| const. casa do Noviciado- Inst Relig Sagrad Coraç Maria | 231/MU/47 | | | | | | | | | | | | | | | | |
| conclusão das torres dos Congregados | 445/MU/48 | | | | | | | | | conclu. sobre 1 ^{urg} | 2 ^{urg} | 2/3 ^u | 2/3 ^u | 3 st | | | |
| Bom Jesus- Reparação da Igreja e casa das Estampas | 138MU/49 | | | | | | | | | | | | | | | | |
| arranjo da esplanada fronteira ao Santuário do Sameiro | 177/MU/51 | | | | | | | | | | | | | | | | |
| const.escadório/Túnel(porta dos Drs-2ª fase) - SAMEIRO | 181/MU/53 | | | | | | | | | 1/2 st | 2 st | 2 st | 3/4 st | 3/4 st | 4/5 st | | 4 st |
| construção do centro apostólico do Sameiro | 275/MU/64 | | | | | | | | | | | | | | | | |
| construção da Faculdade de Filosofia | 306/MU/65 | | | | | | | | | | | | | | | | |
| construção da nova Igreja Matriz de S. Lázaro | 267/MU/69 | | | | | | | | | | | | | | | | 2 st |

nova Bracræ Auguste descriptio
(1594)



Manoel Barbosa (?), (Georg Braun e Franz Hogenberg), s/esc, 1594, gravura, 1, *Civitates Orbis Terrarum* (1572-1617), complet de *Theatrum Orbis Terrarum*, 1570, 6 vols, de Ortelius

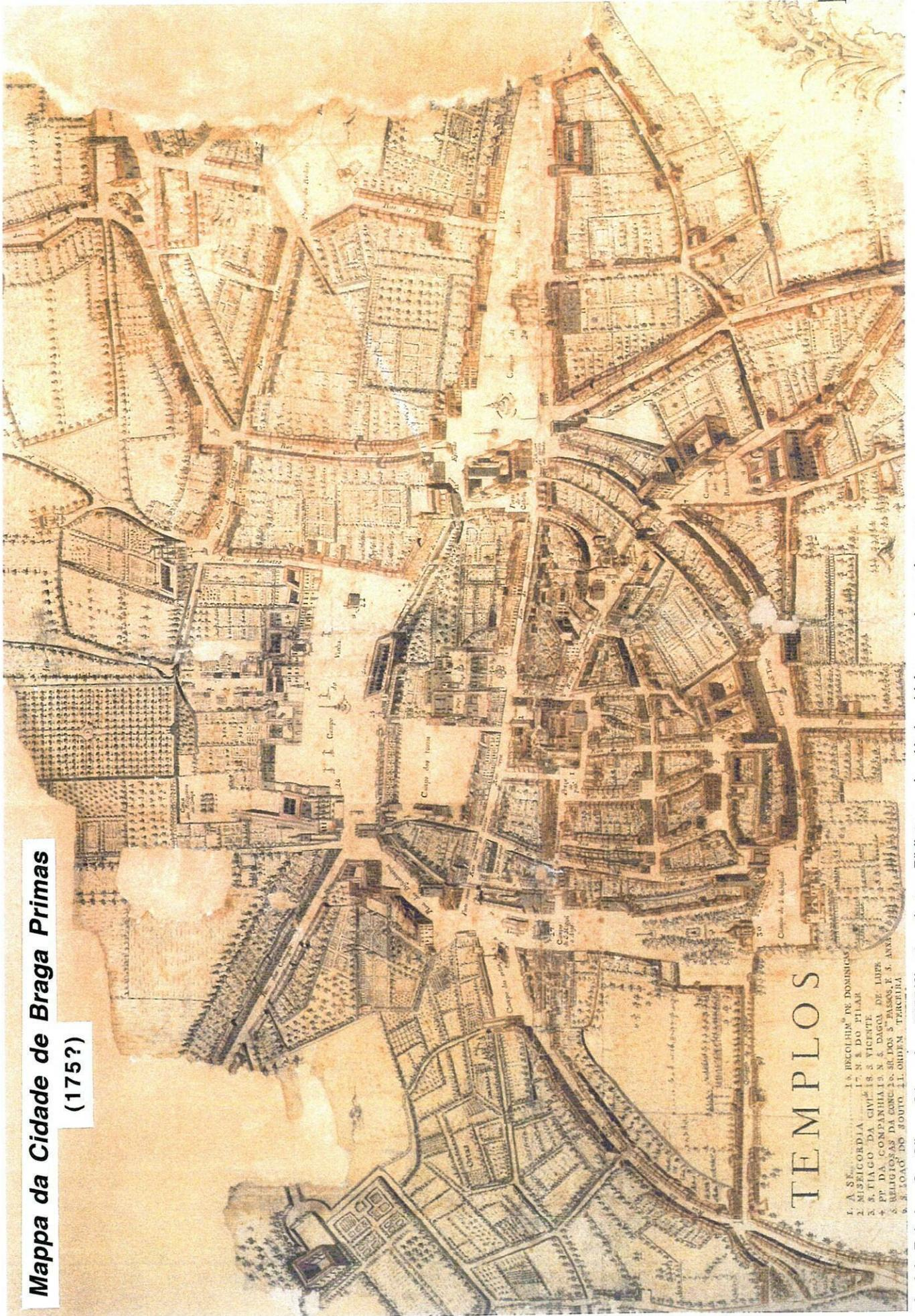
Braga
(séc. XVII)



s/escala, s. XVII (1687-94), 137X227, aguarela inserta em livro, 1, *Typis Portugaliæ*

Mapa da Cidade de Braga Primas

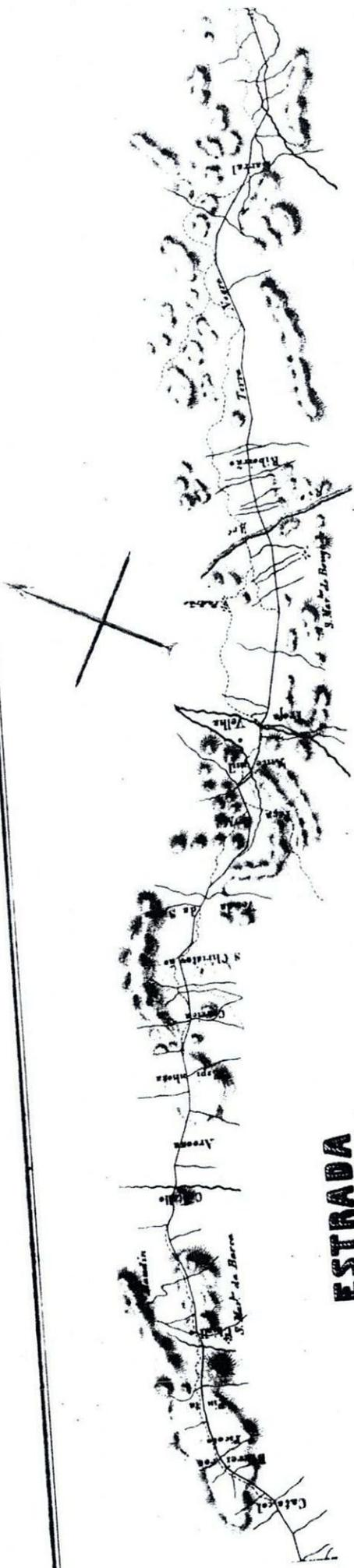
(1755?)



TEMPLOS

1. A. S. S. BREGOLIM DE DOMINICOS
2. MISERICORDIA CIVIL 17. N. S. DO TILAR
3. S. TIAGO DA CHUVA 18. S. VICENTE
4. PP. DA COMPANHIA 19. S. DARGA DE LUPIA
5. BELIG. DAS CAS DA CONGREG. DOS S. PASSES 6. S. ANA
6. S. JOAO DO BOUTO 11. ORDEN. TERCEIRA

André Rybeiro S. Silva, S/escala, 1755(?), 1, s/cota, Biblioteca da Ajuda, Lisboa, - Legenda com o dizer: "Templos", 30 itens



ESTRADA

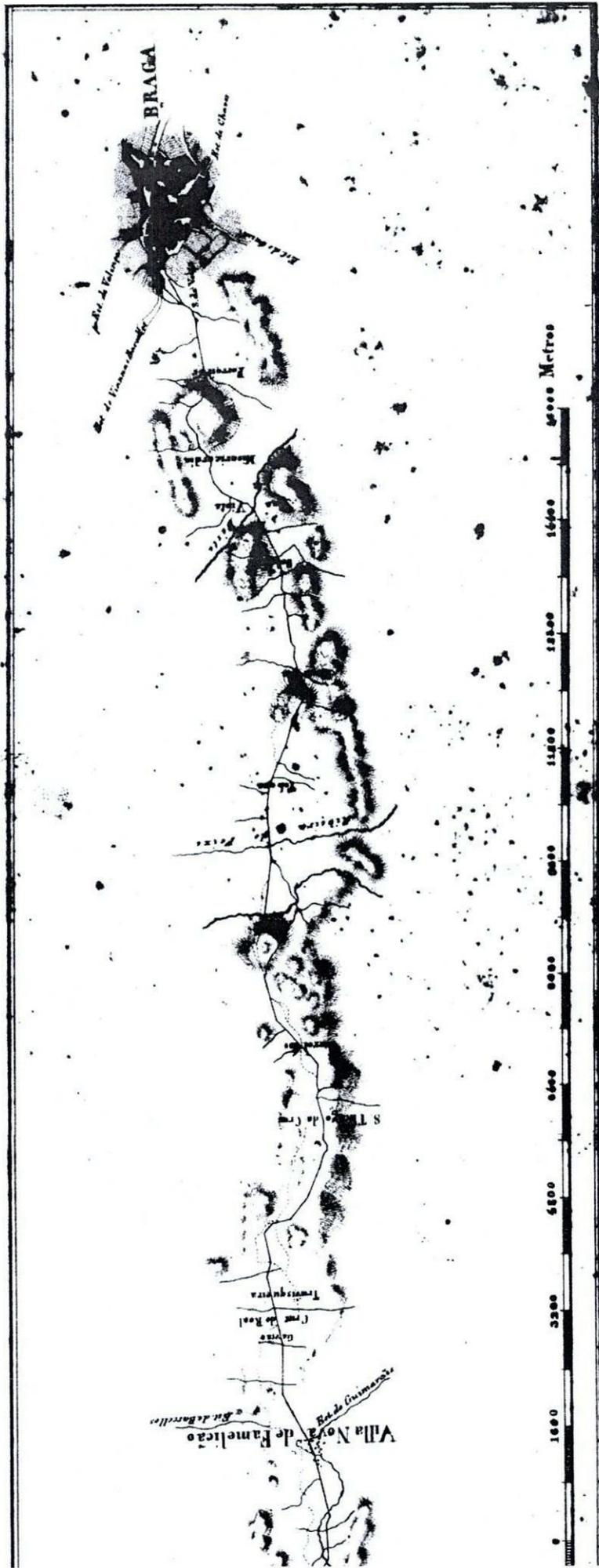
DO

PORTO A BRAGA

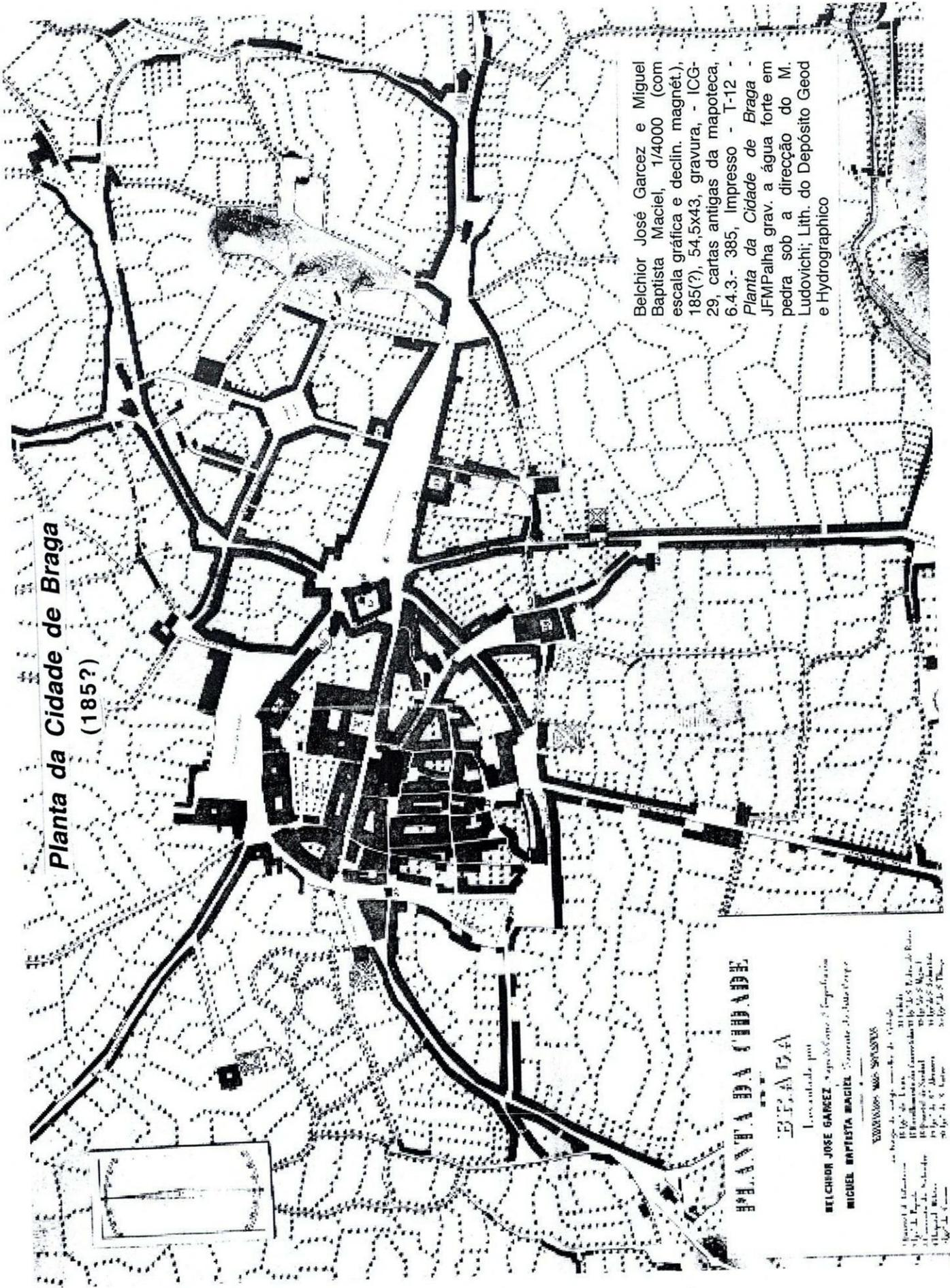
pelos Engenheiros
GARCEZ E CALHEIROS

1853

Estada Velha



Planta da Cidade de Braga
(185?)



Belchior José Garcez e Miguel Baptista Maciel, 1/4000 (com escala gráfica e declin. magnét.), 185(?), 54,5x43, gravura, - ICG-29, cartas antigas da mapoteca, 6.4.3.- 385, impresso - T-12 - *Planta da Cidade de Braga* - JFMPalha grav. a água forte em pedra sob a direcção do M. Ludovichi; Lith. do Depósito Geod e Hydrographico

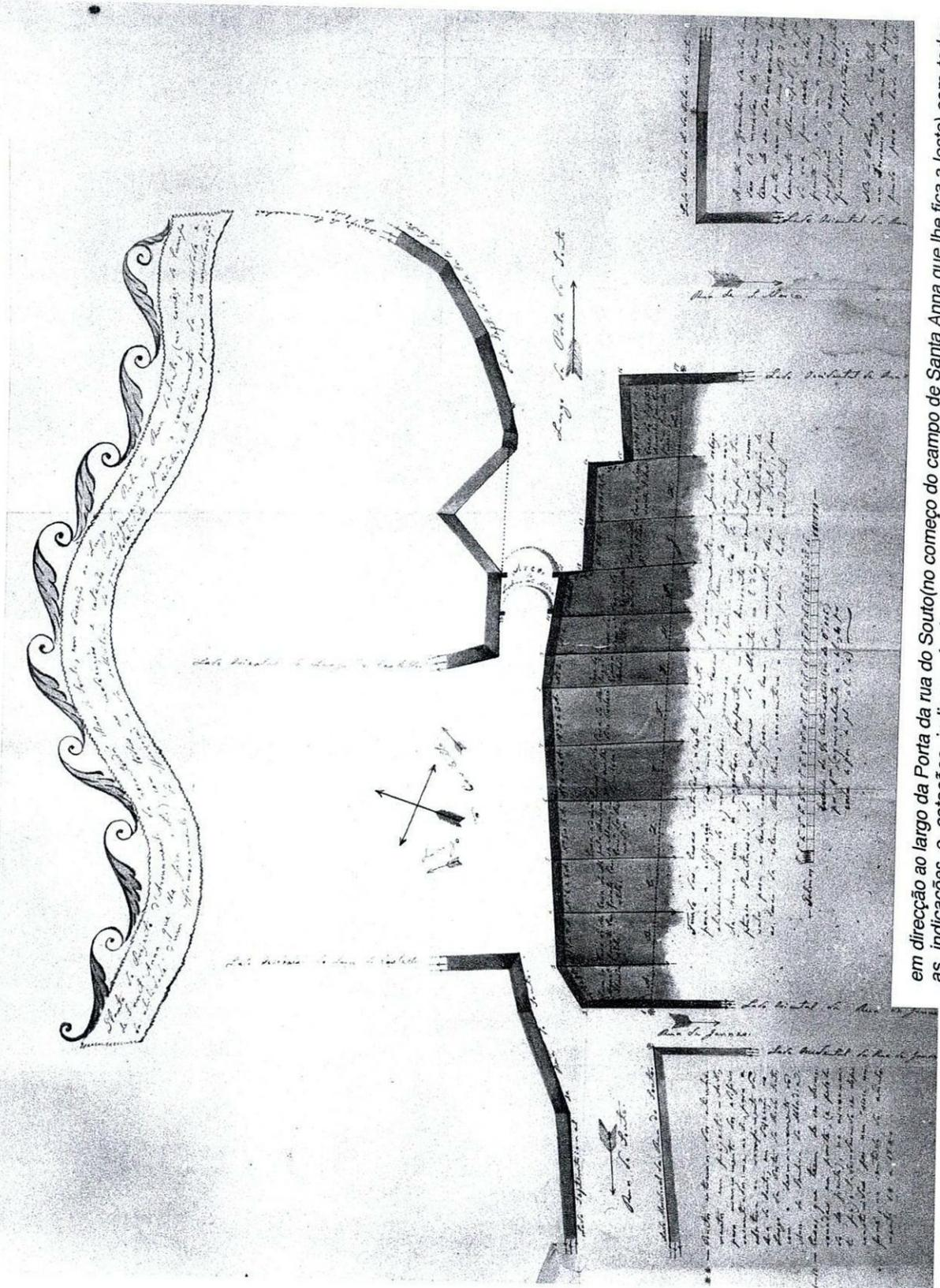
PLANTA DA CIDADE DE BRAGA

Levantada por
BELCHIOR JOSÉ GARCEZ e MIGUEL BAPTISTA MACIEL

EDICION: 1855
Escala: 1:4000
Gravado em: 1855
Impresso em: 1855
Lith. do Depósito Geod e Hydrographico

EDICION: 1855
Escala: 1:4000
Gravado em: 1855
Impresso em: 1855
Lith. do Depósito Geod e Hydrographico

**Planta do projecto de Arruamento da "recantada" Rua do Souto
(1853)**




em direcção ao largo da Porta da rua do Souto (no começo do campo de Santa Anna que lhe fica a leste) com todas as indicações e cotações indispensáveis para o conhecimento da necessidade e da utilidade "de um aformoseamento", de aprovação e solicitação de quasi totalidade da cidade, e de todas as pessoas de consideração. Levantada sob orientação de Pereira Caldas, pelos alunos do Liceu no ano lectivo de 1853, Braga - AMB

**Braga Pitoresca ou a verdadeira Cyntia do Norte
(1857)**



Planta, Pereira Caldas, 1/1648,3, 1857, 68x52,5, litogrado, 1, Biblioteca Pública de Braga - levantada pelo lente de matemática do Liceu Nacional de Braga o Bacharel Pereira Caldas em 1857 - litografia de Brito & Braga, Rio de Janeiro, Travessa do Ouvidor, N°s 14, 15 e 17 - legenda com 36 topónimos

**Braga Pitoresca ou a verdadeira Cyntia do Norte
Cidade de Braga tomada do Campanário da Torre de S. Vicente
(1857)**




Vista panorâmica, 67,5x52,5, litogrado, Biblioteca Pública de Braga - levantada pelo lente de matemática do Liceu Nacional de Braga o Bacharel Pereira Caldas em 1857 - Imperial litografia de Brito & Braga, Rio de Janeiro - A. L. Guimarães, litógrafo, s.d.

**Projecto de hum Jardim Público para o Campo de Santa Anna
(1854)**

PROJECTO

De hum Jardim Publico para o Campo de Santa Anna
Braga

Planta de campo actualmente

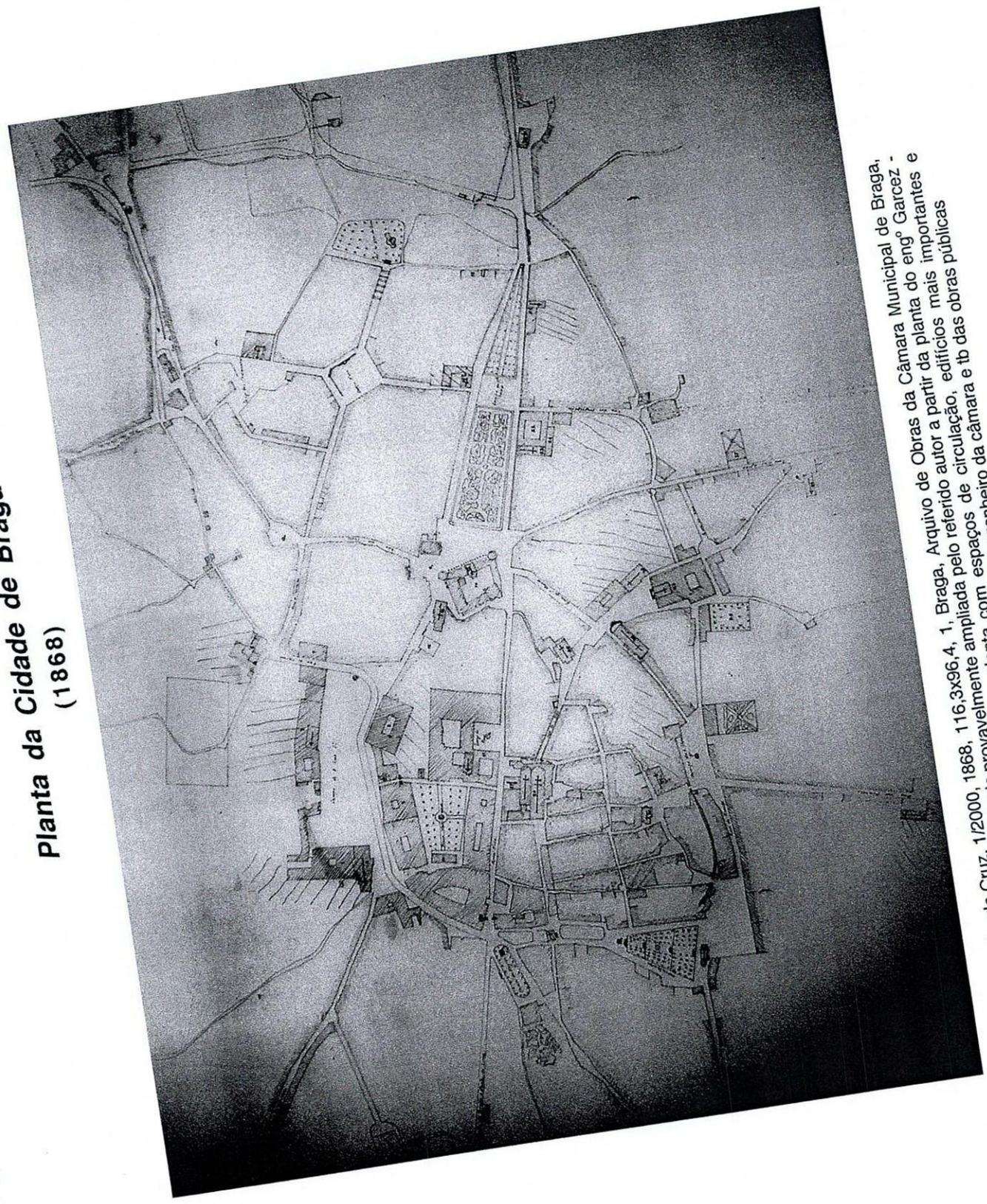


Passeio Público
(1903)
(vista do alto da *Arcada*)



Manoel Carneiro & Irmão - Braga 1903

**Planta da Cidade de Braga
(1868)**



Joaquim Pereira da Cruz, 1/2000, 1868, 116.3x96.4, 1, Braga, Arquivo de Obras da Câmara Municipal de Braga, engº Garcez - planta provavelmente ampliada pelo referido autor a partir da planta do engº Garcez e espaços de circulação, edifícios mais importantes e tb das obras públicas
cota desconhecida - planta com espaços de circulação, edifícios mais importantes e tb das obras públicas
copia helicopiada do referido levantamento - Joaquim Pereira da Cruz, engenheiro da câmara e tb das obras públicas
jardins... - legenda com topónimos - Joaquim Pereira da Cruz, engenheiro da câmara e tb das obras públicas

Planta de Braga (folha N°16)
(Largo da Lapa, Passeio Público e campo de Sant`Anna)
(1883/84)



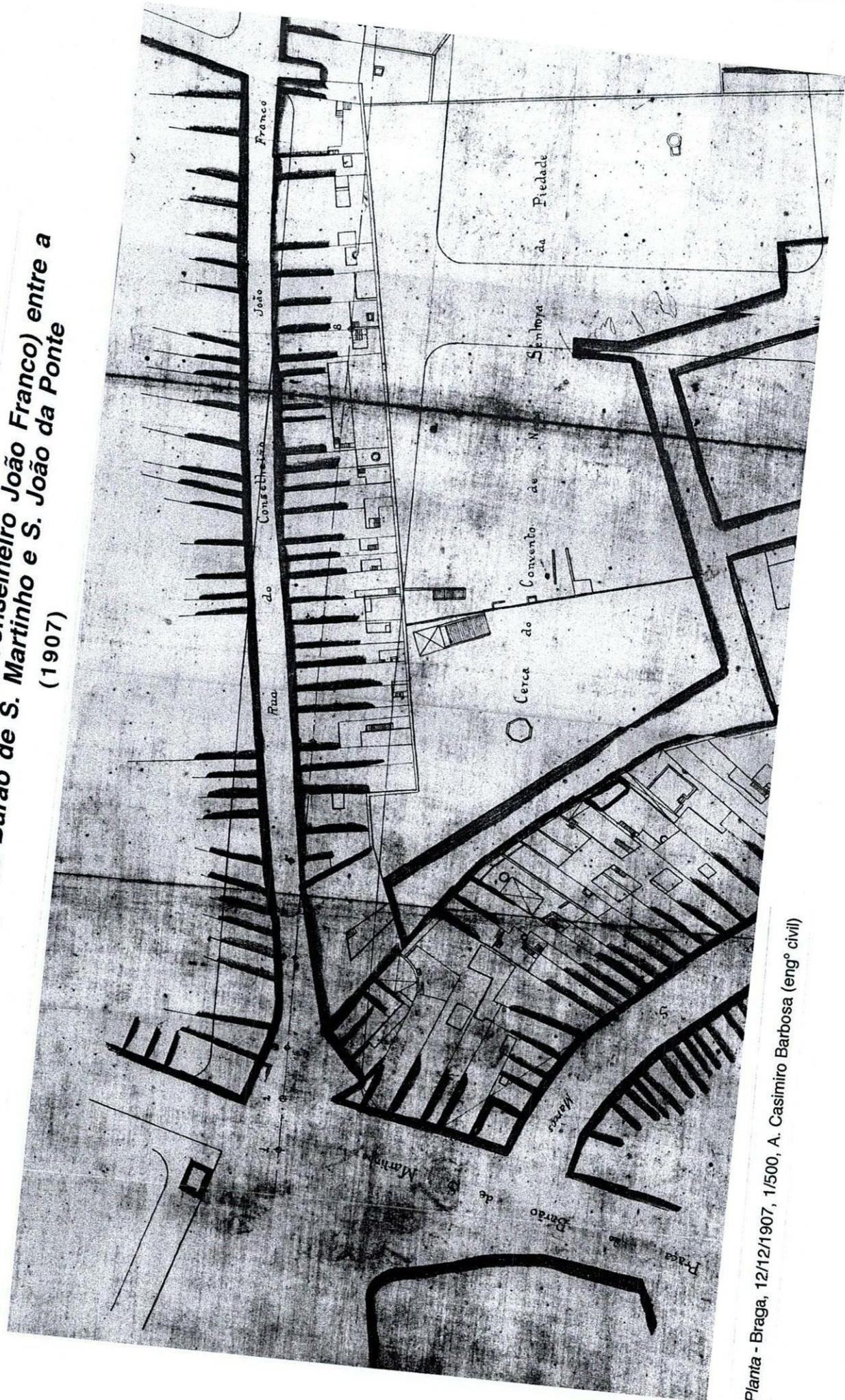
Francisco Goullard, 1/500, 1883/84, folhas aguareladas - 30, Arquivo de Obras da Câmara Municipal de Braga

Planta de Braga (folha N°10)
(Largo dos Penedos/rua de S. Vicente e conjunto do campo Novo)
(1883/84)

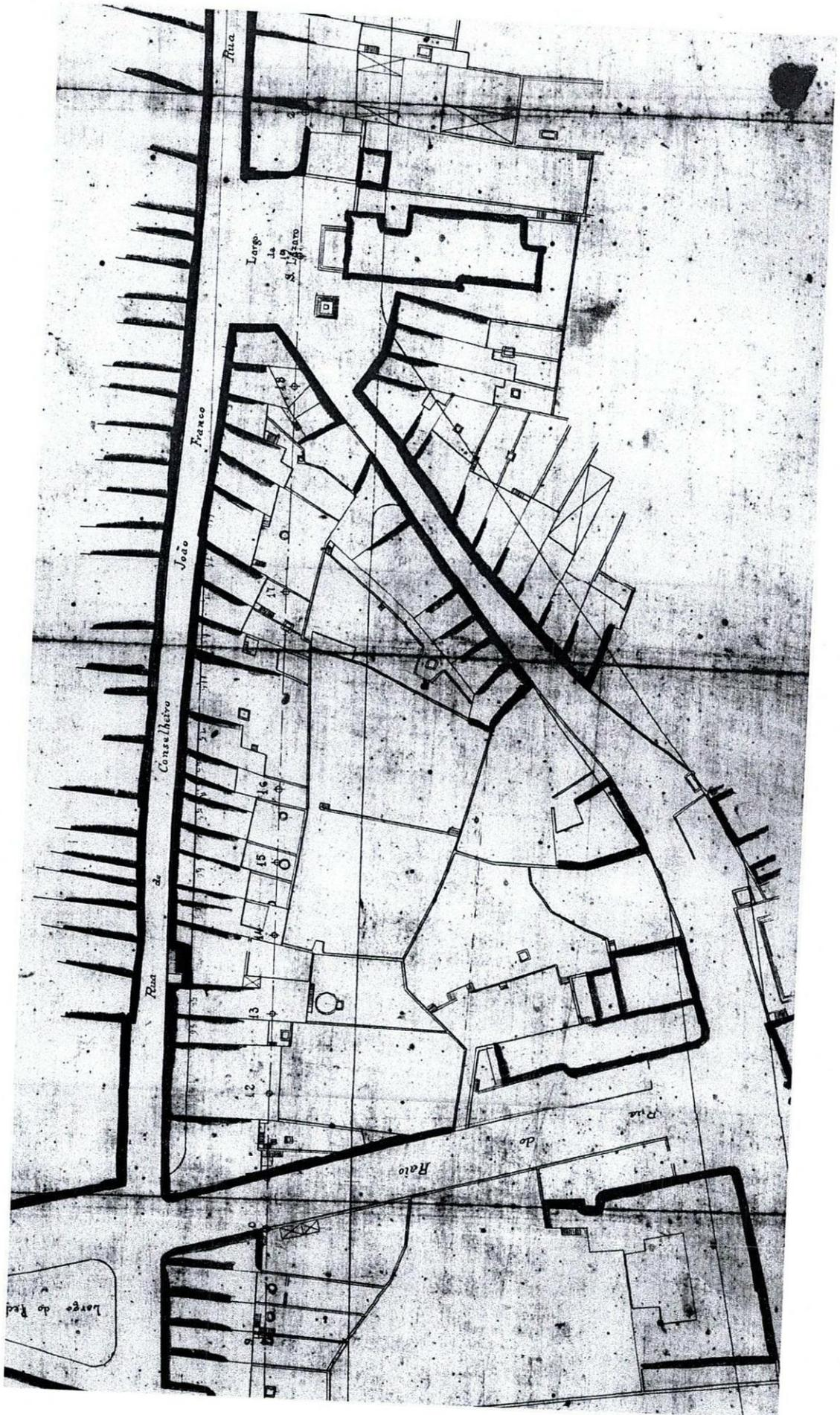


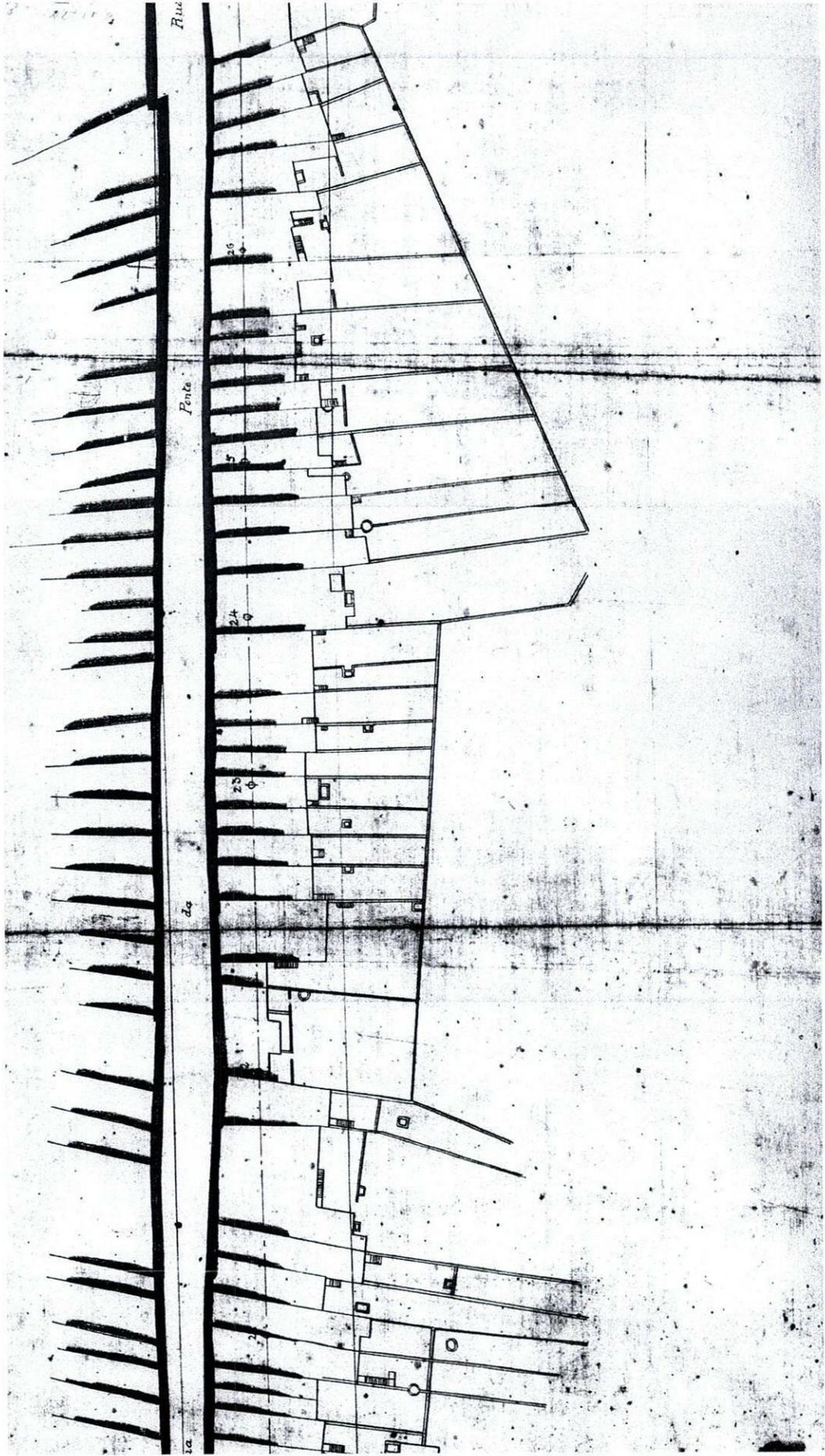
Francisco Goullard, 1/500, 1883/84, folhas aguareladas - 30, Arquivo de Obras da Câmara Municipal de Braga


Projecto de uma Avenida (do Conselheiro João Franco entre a Praça do Barão de S. Martinho e S. João da Ponte) (1907)



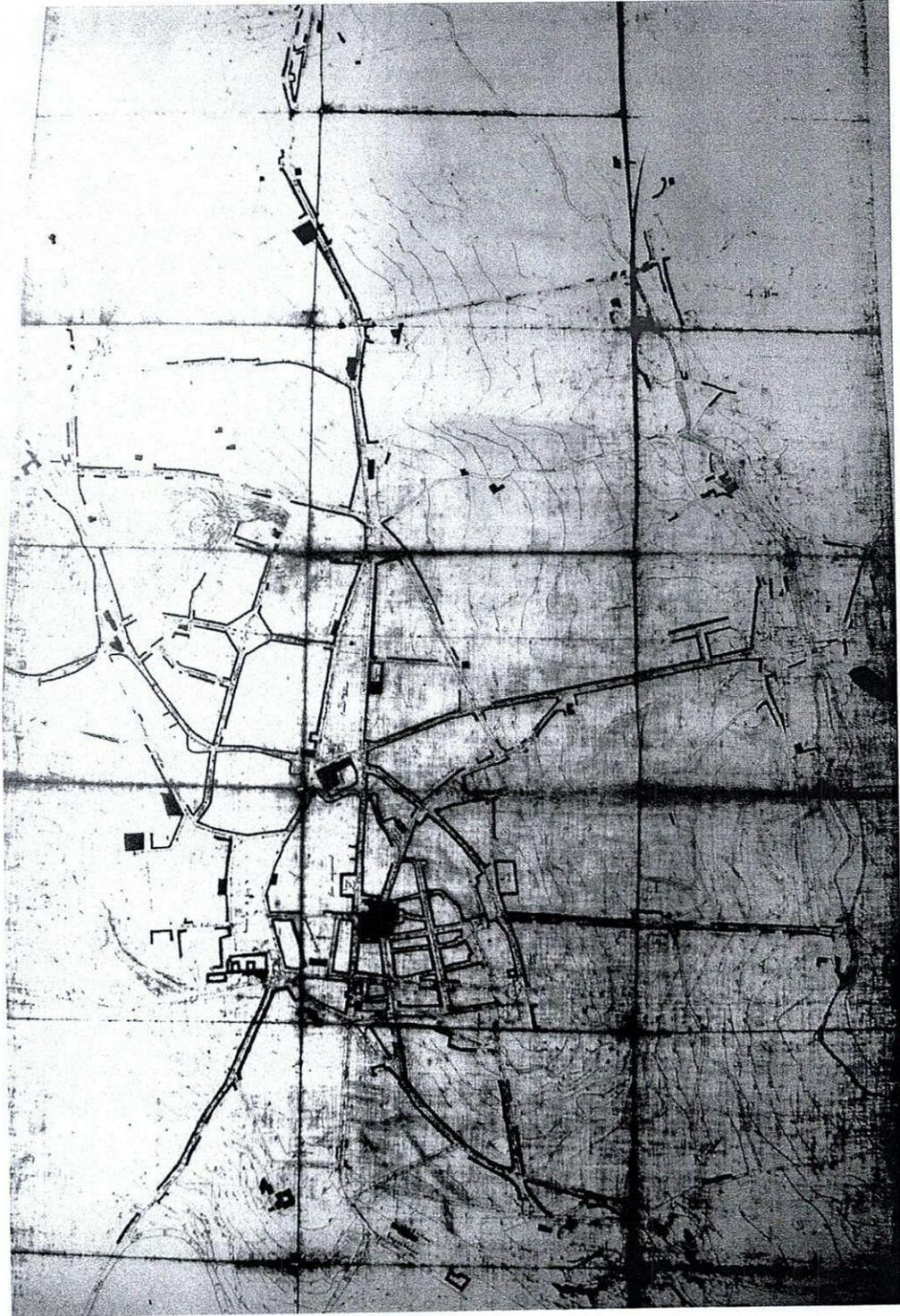
Planta - Braga, 12/12/1907, 1/500, A. Casimiro Barbosa (eng° civil)







Planta da Cidade de Braga
(1902)



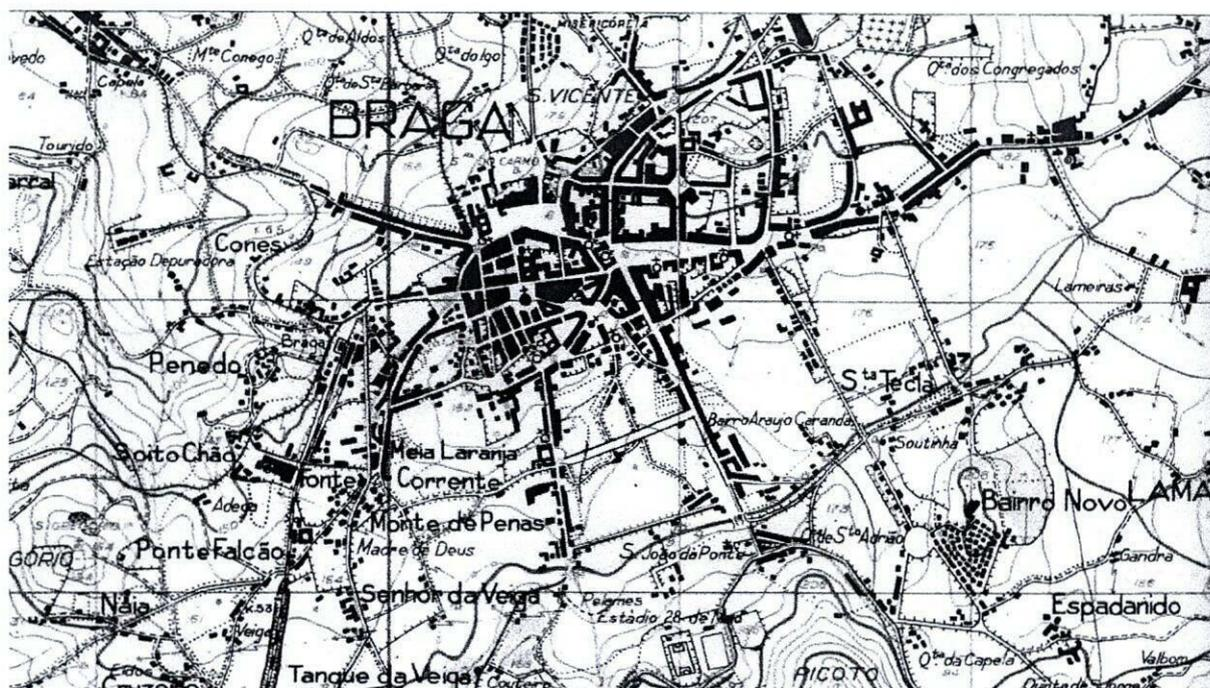
João Emídio Dias, 1/2000, 1902, Desenho, 1, Arquivo de Obras da Câmara Municipal de Braga, assinado: Bragança, 17 de Março de 1902; Eng. João Emídio dos? R. S. (?). Dias - Engenheiro Civil de 1ª Classe - original em tela

**Planta Topográfica da Cidade de Braga
(1939)**




Arnaldo Augusto Rebelo da Silva, 1/5000 (tem escala gráfica), 1939 (a lápis), 89,2x82, impressa, 1, Braga -
"Arnaldo Augusto Rebelo da Silva, Major de Infantaria, com o curso da arma e desenhador topógrafo da Câmara
Municipal de Braga" - igual à anterior, coordenado por Augusto Gama Soares dos Reis, Avenida Central, 78, Braga

Carta Militar de Portugal - Braga
 (1948)
 (extracto)



folhas nº56 (Amares) e 70 (Braga), Serviços Cartográficos do Exército, 1/25000, 1948, impresso, 2, Lisboa, Serviços Cartográficos do Exército, Serviços Cartográficos do Exército, Carta Militar de Portugal, folhas nº 70 e 56




Braga


(1947)

Fotografia Aérea- vôo RAF, Royal Air Force, 1/30 000 (original), 1947, fotografia, 2, Unidade de Arqueologia da Universidade do Minho - copy proof - Fol. 5012, fiada 5001/5017

Estádio 28 de Maio
(1950)



M. P. Carneiro - Ed. Comissão Municipal de Turismo - *Portugal Turístico - Bilhete Postal* - Ed. Santos vistas



TECAFO, 1/5000, 1968, 92,3x63,3, helicóptero, 18, DGSU - CMB - levantamento aerofotogramétrico, folhas n.ºs 9,10,14 e 15



Braga
(1975)

Fotografia Aérea - VBA, FAP - Força Aérea Portuguesa, 1975